

গণপ্রজাতন্ত্রী বাংলাদেশ সরকার  
নগর উন্নয়ন অধিদপ্তর  
৮২, সেগুনবাগিচা, ঢাকা।  
www.udd.gov.bd  
ই-মেইল : director@udd.gov.bd  
ফ্যাক্স : ৯৫৫৭৮৬৮

স্মারক নং-২৫.৪৫.০০০০.০০০.১২.২৫.১৬-

তারিখ : /১১/২০১৬ খ্রিঃ

প্রাপক :

প্রকল্প পরিচালক  
১৭ টি আঞ্চলিক পাসপোর্ট অফিস নির্মাণ  
বহিরাগমন ও পাসপোর্ট অধিদপ্তর,  
ই-৭, আগারগাঁও, শের-ই-বাংলা নগর,  
ঢাকা-১২০৭।

বিষয় : আঞ্চলিক পাসপোর্ট অফিস, গাজীপুরের ভবন নির্মাণের জন্য ভূমি অধিগ্রহণের অনাপত্তি প্রদান প্রসঙ্গে।

- সূত্র : ১. তাঁহার দপ্তরের স্মারক নং- প্রপদ/২/১৭ পাসপোর্ট/ভূমি অধিগ্রহণ/১১৯(৬); তারিখঃ ১৪/১১/২০১৬ খ্রিঃ  
২. অত্র দপ্তরের স্মারক নং-২৫.৪৫.০০০০.০০০.১২.২৫.১৬-২১১৫; তারিখঃ ০২/১০/২০১৬ খ্রিঃ।  
৩. তাঁহার দপ্তরের স্মারক নং-প্রপদ/২/১৭ পাসপোর্ট/ভূমি অধিগ্রহণ/৭৭(৬); তারিখঃ ২০/০৯/২০১৬ খ্রিঃ।

উপরোক্ত বিষয় ও সূত্রের প্রেক্ষিতে আদিষ্ট হয়ে জানানো যাচ্ছে যে, ১৭ টি আঞ্চলিক পাসপোর্ট অফিস নির্মাণ শীর্ষক প্রকল্পটি বাস্তবায়নের লক্ষ্যে গাজীপুর জেলার জয়দেবপুর (গাজীপুর সদর) উপজেলার চান্দনা মৌজাস্থিত এস.এ. খতিয়ান নং-৩৮৮, এস. এ. দাগ নং-৩১১ (অংশ), আর.এস. খতিয়ান নং-৩৯৫, আর.এস. দাগ নং-২১৮৬ (অংশ) দাগের ০.২৫ একর ভূমি অধিগ্রহণের জন্য অনাপত্তি/ছাড়পত্র প্রদানের অনুরোধ করা হয়। প্রস্তাবিত জমি রাজউক প্রণীত গেজেটভুক্ত Detailed Area Plan (DAP)- এ Urban Residential Zone হিসেবে দেখানো হয়েছে। DAP এ Urban Residential Zone এ Permitted Landuse হিসেবে CBO এর কথা উল্লেখ আছে। প্রস্তাবিত আঞ্চলিক পাসপোর্ট অফিস সংশ্লিষ্ট এলাকার community কে সেবা দিবে বলে CBO হিসেবে ধরে নেয়া যায়। সংযুক্ত নকশা অনুযায়ী যেহেতু প্রস্তাবিত আঞ্চলিক পাসপোর্ট অফিস ভবনটি গাজীপুর-আজমতপুর ইটাখোলা সড়কের ২য় (অংশ) সংলগ্ন সেহেতু সড়ক ও জনপথ অধিদপ্তর হতে অনাপত্তি গ্রহণ এবং ভবিষ্যতে সড়ক সম্প্রসারণের জন্য পর্যাপ্ত জায়গা খালি রাখার শর্তসাপেক্ষে জনস্বার্থে ও সরকারী প্রয়োজনে আঞ্চলিক পাসপোর্ট অফিস নির্মাণের নিমিত্তে প্রস্তাবিত জমি অধিগ্রহণে অত্র দপ্তরের কোন আপত্তি নাই।

স্বা/-

(শাহীন আহম্মেদ)

সিনিয়র প্ল্যানার (টাউন প্ল্যানিং)

নগর উন্নয়ন অধিদপ্তর, ঢাকা।

ফোন : ৯৫৫৪৯২৫

তারিখ : ১/১১/২০১৬ খ্রিঃ

স্মারক নং-২৫.৪৫.০০০০.০০০.১২.২৫.১৬-

অনুলিপি সদয় অবগতি ও প্রয়োজনীয় ব্যবস্থা গ্রহণের জন্য প্রেরণ করা হলোঃ

- ১। সিনিয়র সচিব, স্বরাষ্ট্র মন্ত্রণালয়, বাংলাদেশ সচিবালয়, ঢাকা। (দৃষ্টি আকর্ষণঃ সিনিয়র সহকারী প্রধান, পরিকল্পনা শাখা-২)।  
২। মহাপরিচালক, বহিরাগমন ও পাসপোর্ট অধিদপ্তর, ই-৭, আগারগাঁও, শের-ই-বাংলা নগর, ঢাকা-১২০৭।  
৩। পরিচালক, নগর উন্নয়ন অধিদপ্তর, ঢাকা।  
৪। উপ-পরিচালক (ভৌত পরিকল্পনা) নগর উন্নয়ন অধিদপ্তর, ঢাকা।  
৫। মাকসুদ হাসেম, সিনিয়র প্ল্যানার ও ফোকাল পয়েন্ট কর্মকর্তা, নগর উন্নয়ন অধিদপ্তর, ঢাকা। (পত্রটি ওয়েবসাইটে আপলোড করার প্রয়োজনীয় ব্যবস্থা গ্রহণ করার অনুরোধসহ)  
৬। সিনিয়র প্ল্যানার (টাউন প্ল্যানিং), নগর উন্নয়ন অধিদপ্তর, এর মাষ্টার ফাইল।  
৭। প্ল্যানার (টাউন প্ল্যানিং), নগর উন্নয়ন অধিদপ্তর, ঢাকা।  
৮। অফিস কপি।

Shahin Ahmed  
(শাহীন আহম্মেদ) ০১/১১/১৬

সিনিয়র প্ল্যানার (টাউন প্ল্যানিং)

নগর উন্নয়ন অধিদপ্তর, ঢাকা।

স্মারক নং-২৫.৪৫.০০০০.০০০.১২.০৭.১৬-

তারিখ : /১১/২০১৬ খ্রিঃ

প্রাপক :

চেয়ারম্যান  
জাতীয় গৃহায়ন কর্তৃপক্ষ  
গৃহায়ন ভবন, সেগুনবাগিচা, ঢাকা।

দৃষ্টি আকর্ষণঃ মোঃ সাইদ রেজা, নির্বাহী প্রকৌশলী, মিরপুর গৃহ সংস্থান বিভাগ-২।

বিষয় : জাতীয় গৃহায়ন কর্তৃপক্ষের অনুকূলে ধানমন্ডি আবাসিক এলাকা ও মোহাম্মদপুর হাউজিং এস্টেটের ১০টি পরিত্যক্ত বাড়ী/প্লটে বহুতল ভবন/ফ্ল্যাট নির্মাণ প্রকল্প (১ম পর্যায়) এর অনাপত্তি/ছাড়পত্র প্রদান প্রসঙ্গে।

সূত্র : ১। তাঁহার দপ্তরের স্মারক নং-জাগৃক/ই,এইচ,এম-২/৩/৪০৭/২০১২, তারিখঃ ২৪/১১/২০১৬ খ্রিঃ।  
২। অত্র দপ্তরের স্মারক নং-২৫.৪৫.০০০০.০০০.১২.০৭.১৬-২৪৬১, তারিখঃ ২৪/১১/২০১৬ খ্রিঃ।  
৩। তাঁহার দপ্তরের স্মারক নং-জাগৃক/ই,এইচ,এম-২/১৯৭৩, তারিখঃ ২০/১১/২০১৬ খ্রিঃ।

উপরোক্ত বিষয় ও সূত্রের প্রেক্ষিতে আদিষ্ট হয়ে জানানো যাচ্ছে যে, জাতীয় গৃহায়ন কর্তৃপক্ষের অনুকূলে ধানমন্ডি আবাসিক এলাকা ও মোহাম্মদপুর হাউজিং এস্টেটের ১০টি পরিত্যক্ত বাড়ী/প্লটে বহুতল ভবন/ফ্ল্যাট নির্মাণ প্রকল্প (১ম পর্যায়) এর ১২৭.৭২ কাঠা বা ২.১১১১ একর জমি অধিগ্রহণের জন্য অনাপত্তি/ছাড়পত্র প্রদানের অনুরোধ করা হয়। ১নং স্মারকে প্রত্যাশী সংস্থা কর্তৃক সরবরাহকৃত ১০ (দশ) টি পরিত্যক্ত বাড়ি/প্লটের মধ্যে ০৮ (আট) টি প্লট এর সংশ্লিষ্ট বি.এস দাগ ও খতিয়ান নম্বরের সমতুল্য জমির আর.এস খতিয়ান ও দাগসূচী রাজউকের গেজেটভুক্ত Detailed Area Plan (DAP) এ উল্লেখিত অনুমোদিত ভূমি ব্যবহারের সাথে সামঞ্জস্যপূর্ণ পাওয়া যায়। অবশিষ্ট ০২ (দুই) টি প্লটের (মৌজা- ধানমন্ডি আবাসিক এলাকা, জে, এল নং-১০ এর বি.এস খতিয়ান নং- ৫১৮, দাগ নং- ৩০০৫ এবং বি.এস খতিয়ান নং-৮৮৮, দাগ নং-১৬৮৯) দাগসূচীতে প্রস্তাবিত ভূমি ব্যবহার DAP এ উল্লেখিত ভূমি ব্যবহার [Commercial Zone (Business)] এর সাথে সামঞ্জস্যপূর্ণ নয়। উল্লেখ্য, প্রত্যাশী সংস্থা উক্ত ১০টি পরিত্যক্ত বাড়ী/প্লটের উপর কোনরূপ মামলা চলমান নাই মর্মে প্রত্যয়ন প্রদান করেছে। ফলশ্রুতিতে, মৌজা- ধানমন্ডি আবাসিক এলাকা, জে, এল নং-১০ এর প্রস্তাবিত ০২ (দুই) প্লটের (বি.এস খতিয়ান নং- ৫১৮, দাগ নং- ৩০০৫ এবং বি.এস খতিয়ান নং-৮৮৮, দাগ নং-১৬৮৯) দাগসূচীর ভূমি ব্যবহার DAP এ উল্লেখিত Landuse Permitted with Condition এর বিধি মোতাবেক পরিবর্তন এর শর্ত সাপেক্ষে জনস্বার্থে ও সরকারী প্রয়োজনে জাতীয় গৃহায়ন কর্তৃপক্ষের অনুকূলে ধানমন্ডি আবাসিক এলাকা ও মোহাম্মদপুর হাউজিং এস্টেটের ১০টি পরিত্যক্ত বাড়ী/প্লটে বহুতল ভবন/ফ্ল্যাট নির্মাণ প্রকল্প (১ম পর্যায়) এর ১২৭.৭২ কাঠা বা ২.১১১১ একর জমি অধিগ্রহণে অত্র দপ্তরের কোন আপত্তি নাই।

স্বাক্ষরিত/-

(শাহীন আহমেদ)

সিনিয়র প্ল্যানার (টাউন প্ল্যানিং)

নগর উন্নয়ন অধিদপ্তর, ঢাকা


ফোন : ৯৫৫৪৯২৫

তারিখঃ ২০ /১১/২০১৬ খ্রিঃ

স্মারক নং-২৫.৪৫.০০০০.০০০.১২.০৭.১৬-

অনুলিপি সদয় অবগতি ও প্রয়োজনীয় ব্যবস্থা গ্রহণের জন্য প্রেরণ করা হলোঃ

- ১। সচিব, গৃহায় ও গণপূর্ত মন্ত্রণালয়, বাংলাদেশ সচিবালয়, ঢাকা।
- ২। পরিচালক, নগর উন্নয়ন অধিদপ্তর, ঢাকা।
- ৩। সদস্য (প্রকৌশল ও সমন্বয়/প্রশাসন ও অর্থ/পরিকল্পনা, নকশা ও বিশেষ প্রকল্প/ভূমি ও সম্পত্তি ব্যবস্থাপনা), জাতীয় গৃহায়ন কর্তৃপক্ষ, সেগুনবাগিচা, ঢাকা।
- ৪। উপ-পরিচালক (ভৌত পরিকল্পনা) নগর উন্নয়ন অধিদপ্তর, ঢাকা।
- ৫। তত্ত্বাবধায়ক প্রকৌশলী, ঢাকা সার্কেল, জাতীয় গৃহায়ন কর্তৃপক্ষ, সেগুনবাগিচা, ঢাকা।
- ৬। জনাব মাকসুদ হাসেম, সিনিয়র প্ল্যানার ও ফোকাল পয়েন্ট কর্মকর্তা, নগর উন্নয়ন অধিদপ্তর, ঢাকা (পত্রটি ওয়েবসাইটে আপলোড করার প্রয়োজনীয় ব্যবস্থা গ্রহণ করার অনুরোধসহ)।
- ৭। সিনিয়র প্ল্যানার (টাউন প্ল্যানিং), নগর উন্নয়ন অধিদপ্তর, এর মাষ্টার ফাইল।
- ৮। অফিস কপি।

  
(শাহীন আহমেদ) 30/11/16  
সিনিয়র প্ল্যানার (টাউন প্ল্যানিং)  
নগর উন্নয়ন অধিদপ্তর, ঢাকা

নং-ডব্লিউ-১৭৩/III/৮৪

তারিখঃ / ১০/২০১৬

প্রাপকঃ প্রধান নির্বাহী কর্মকর্তা  
রাজশাহী সিটি কর্পোরেশন  
রাজশাহী

বিষয়ঃ “রাজশাহী মহানগরীর কল্পনা সিনেমা হল হতে তালাইমারী মোড় পর্যন্ত সড়ক প্রশস্তকরণ ও উন্নয়ন” শীর্ষক প্রকল্পে ভূমি অধিগ্রহণে অনাপত্তি প্রসঙ্গে।

সূত্রঃ রাজশাহী সিটি কর্পোরেশনের স্মারক নং-রসিক/প্রকৌ(প্রকল্প)/০৩/২০১৬/২১২৫, তারিখঃ ০৮/০৮/২০১৬

উপর্যুক্ত বিষয় ও সূত্রের প্রেক্ষিতে আদিষ্ট হয়ে জানানো যাচ্ছে যে, রাজশাহী সিটি কর্পোরেশন কর্তৃক প্রস্তাবিত বোয়ালিয়া থানার আওতায় ৪টি মৌজায় রাজশাহী মহানগরীর কল্পনা সিনেমা হল হতে তালাইমারী মোড় পর্যন্ত সড়ক প্রশস্তকরণ ও উন্নয়নকল্পে নিম্নোক্ত তফসিলভুক্ত ৪.৫১৩১ একর জমি অধিগ্রহণের লক্ষ্যে ছাড়পত্রের জন্য আবেদন করেছেন।

প্রস্তাবিত জমির তফসিল

ক্র. নং	জেলা	থানা	মৌজার নাম	প্রস্তাবিত জমির পরিমাণ
১.	রাজশাহী	বোয়ালিয়া	আরজি শিরোইল	১.৬৮১৩ একর
২.	রাজশাহী	বোয়ালিয়া	তাঁতীপাড়া	০.২৯৬৭ একর
৩.	রাজশাহী	বোয়ালিয়া	রামচন্দ্রপুর	১.৪০৯৬ একর
৪.	রাজশাহী	বোয়ালিয়া	কাজলা	১.১২৫৫ একর

এ প্রেক্ষিতে, অধিগ্রহণের জন্য প্রস্তাবিত এলাকার জলাধার, ধর্মীয় স্থাপনা এবং কবরস্থান সংরক্ষণ/পূর্ববাসন শর্তে উক্ত ভূমি অধিগ্রহণ করার পক্ষে অত্র অধিদপ্তর হতে নির্দেশক্রমে ছাড়পত্র প্রদান করা হল।

স্বাঃ

(মাকসুদ হাসেম)

সিনিয়র প্ল্যানার

নগর উন্নয়ন অধিদপ্তর, ঢাকা

ফোন : ৯৫১৫৫২৮

নং-২৫.৪৫.০০০০.০০০.১২.৭২.১২-

অনুলিপি সদয় অবগতি ও প্রয়োজনীয় ব্যবস্থা গ্রহণের জন্য প্রেরণ করা হলঃ

তারিখঃ ৬/১০/২০১৬

১. পরিচালক, নগর উন্নয়ন অধিদপ্তর, ৮২ সেগুনবাগিচা, ঢাকা
২. উপ-পরিচালক (ভৌত পরিকল্পনা), নগর উন্নয়ন অধিদপ্তর, সেগুনবাগিচা, ঢাকা
৩. সিনিয়র প্ল্যানার, রাজশাহী আঞ্চলিক অফিস, সুপুরা, রাজশাহী
৪. সিনিয়র প্ল্যানার (আরবান প্ল্যানিং), নগর উন্নয়ন অধিদপ্তর, সেগুনবাগিচা, ঢাকা (অধিদপ্তরের ওয়েবসাইটে আপলোডের অনুরোধসহ)
৫. অফিস কপি

  
(মোহসিনাত নাসরিন)

প্ল্যানার

নগর উন্নয়ন অধিদপ্তর, ঢাকা

গণপ্রজাতন্ত্রী বাংলাদেশ সরকার  
নগর উন্নয়ন অধিদপ্তর  
গৃহায়ণ ও গণপূর্ত মন্ত্রণালয়  
৮-২, সেগুনবাগিচা, ঢাকা  
www.udd.gov.bd  
Email:director.udd1965@gmail.com  
Fax: 9557868

নং-২৫.৪৫.০০০০.০০০.১২.৭২.১২-

তারিখঃ /১০/২০১৬

প্রাপকঃ প্রকল্প পরিচালক

এনার্জি ইফিসিয়েন্সি ইন গ্রীড বেসড পাওয়ার সাপ্লাই প্রকল্প  
পিজিসিবি, এনএলডিসি ভবন (৫ম তলা), আফতাব নগর, বাড্ডা  
ঢাকা-১২১২

বিষয়ঃ বিরলিয়া মৌজায় ২৩০/১৩২ কেভি জি.আই.এস. গ্রীড উপকেন্দ্র নির্মাণের জন্য ভূমি অধিগ্রহণের অনাপত্তি প্রসঙ্গে।

সূত্রঃ পিজিসিবি/ডব্লিউজিএনডিপি/৩.১৩/২০১৬/৪৯০ তারিখঃ ১৬/১০/২০১৬

উপর্যুক্ত বিষয় ও সূত্রের প্রেক্ষিতে আদিষ্ট হয়ে জানানো যাচ্ছে যে, ঢাকা পাওয়ার গ্রীড কোম্পানী অব বাংলাদেশ লিঃ হতে সাভার উপজেলায় “বিরলিয়া (সাভার) ২৩০/১৩২ কেভি জি.আই.এস. গ্রীড উপকেন্দ্র” নির্মাণের জন্য ৫.০ (পাঁচ) একর ভূমি অধিগ্রহণের লক্ষ্যে ছাড়পত্র চেয়ে আবেদন করা হয়েছে। প্রস্তাবিত জমির বিষয়ে রাজউক কর্তৃক প্রণীত Detailed Area Plan (DAP) পর্যালোচনা করে দেখা যায় যে, এটি Flood Flow Zone এর অন্তর্ভুক্ত। DAP এ Flood Flow Zone এ Land Use Permitted হিসেবে Static Transformer Stations উল্লেখ রয়েছে। এমতাবস্থায়, Flood Flow Zone এর বন্যাপ্রবাহ বাধাগ্রস্ত না করার শর্তে ভূমি অধিগ্রহণের জন্য অত্র অধিদপ্তরের পক্ষ থেকে নির্দেশক্রমে ছাড়পত্র প্রদান করা হল।

স্বাঃ

(মাকসুদ হাসেম)  
সিনিয়র প্ল্যানার  
নগর উন্নয়ন অধিদপ্তর, ঢাকা  
ফোন : ৯৫১৫৫২৮

নং-২৫.৪৫.০০০০.০০০.১২.৭২.১২-

অনুলিপি সদয় অবগতি ও প্রয়োজনীয় ব্যবস্থা গ্রহণের জন্য প্রেরণ করা হলঃ

১. পরিচালক, নগর উন্নয়ন অধিদপ্তর, ৮২ সেগুনবাগিচা, ঢাকা
২. উপ-পরিচালক (ভৌত পরিকল্পনা), নগর উন্নয়ন অধিদপ্তর, সেগুনবাগিচা, ঢাকা
৩. সিনিয়র প্ল্যানার (আরবান প্ল্যানিং), নগর উন্নয়ন অধিদপ্তর, সেগুনবাগিচা, ঢাকা (অধিদপ্তরের ওয়েবসাইটে আপলোডের অনুরোধসহ)
৪. প্ল্যানার (আরবান প্ল্যানিং), নগর উন্নয়ন অধিদপ্তর, সেগুনবাগিচা, ঢাকা
৫. অফিস কপি

তারিখঃ ১০/১০/২০১৬

মোহসিনাত নাসরিন

(মোহসিনাত নাসরিন)  
প্ল্যানার  
নগর উন্নয়ন অধিদপ্তর, ঢাকা

গণপ্রজাতন্ত্রী বাংলাদেশ সরকার  
নগর উন্নয়ন অধিদপ্তর  
৮২, সেগুন বাগিচা, ঢাকা।  
www.udd.gov.bd  
E-mail: director.udd1965@gmail.com  
Fax: 9557868

স্মারক নং- ২৫.৪৫.০০০০.০০০.১২.২৬.১৬-

তারিখঃ /১০/২০১৬ খ্রিঃ।

বরাবর

ব্যবস্থাপনা পরিচালক  
মেট্রো নিটিং এন্ড ডাইং মিলস্ লিঃ  
রামারবাগ, কুতুবপুর, ফতুল্লা, নারায়ণগঞ্জ-১৪০০।

বিষয় : মেট্রো নিটিং এন্ড ডাইং মিলস্ লিঃ এর অনুকূলে ০.৭১৬২ একর জমি অধিগ্রহণের অনাপত্তি পত্র প্রদান  
প্রসঙ্গে।

উপর্যুক্ত বিষয়ের প্রেক্ষিতে নির্দেশক্রমে জানানো যাচ্ছে যে, স্থাবর সম্পত্তি অধিগ্রহণ ম্যানুয়েল '৯৭ এর ধারা  
২০.১ অনুযায়ী (কপি সংযুক্ত) প্রত্যাশী সংস্থা কর্তৃক চাহিত ভূমি ব্যবহার ছাড়পত্র প্রদানে অত্র দপ্তরের কোন সুযোগ  
নাই।


সংযুক্তিঃ বর্ণনামতে।

স্বাক্ষরিতঃ-  
(উদয় শংকর দাস)  
সিনিয়র প্ল্যানার  
নগর উন্নয়ন অধিদপ্তর, ঢাকা।  
ফোনঃ ৯৫৫৪৮৬৩

স্মারক নং- ২৫.৪৫.০০০০.০০০.১২.২৬.১৬- ২২০৫/৬ তারিখঃ ২৪/১০/২০১৬ খ্রিঃ।

অনুলিপি সদয় অবগতি ও কার্যার্থে প্রেরণ করা হলো (জ্যেষ্ঠতার ভিত্তিতে নয়) :

- ১। পরিচালক, নগর উন্নয়ন অধিদপ্তর, ঢাকা।
- ২। উপ-পরিচালক (ভৌত পরিকল্পনা), নগর উন্নয়ন অধিদপ্তর, ঢাকা।
- ৩। জনাব মোঃ মাকসুদ হাশেম, সিনিয়র প্ল্যানার (আরবান প্ল্যানিং), নগর উন্নয়ন অধিদপ্তর, ঢাকা। [পত্রটি  
অধিদপ্তরের ওয়েবসাইটে আপলোড করার অনুরোধ সহ]
- ৪। সিনিয়র প্ল্যানার, থানা সেক্টর প্ল্যানিং-২ শাখা, নগর উন্নয়ন অধিদপ্তর, ঢাকা।
- ৫। মোঃ তানভীর হাসান রেজাউল, প্ল্যানার, থানা সেক্টর প্ল্যানিং-২ শাখা, নগর উন্নয়ন অধিদপ্তর, ঢাকা।
- ৬। অফিস কপি।

  
(মোঃ মোক্তার হাশেম)

প্রশাসনিক কর্মকর্তা  
নগর উন্নয়ন অধিদপ্তর, ঢাকা।  
ফোনঃ ৯৫৫৪৯২৪

গণপ্রজাতন্ত্রী বাংলাদেশ সরকার  
নগর উন্নয়ন অধিদপ্তর  
৮২, সেশন বাগিচা, ঢাকা।  
Web site :www.udd.gov.bd  
e-mail :directorudd@gmail.com  
Fax :৯৫৫৭৮৬৮

স্মারক নং-২৫.৪৫.০০০০.০০০.১২.০৫.০৪.১৫-  
বরাবর

তারিখ :

মোঃ রাশেদুল আলম  
নির্বাহী প্রকৌশলী, সওজ,  
চট্টগ্রাম সড়ক বিভাগ, চট্টগ্রাম।

বিষয় : "চট্টগ্রাম সড়ক বিভাগাধীন চট্টগ্রাম - রাঙামাটি জাতীয় মহাসড়কের (এন-১০৬) চট্টগ্রাম (অস্বিজেন মোড়)- হাটহাজারী অংশে বিভিন্ন কি: মি: এ ডিভাইডার সহ প্রশস্তকরণ" শীর্ষক প্রকল্পের জন্য ০.০৯০৫ একর (০.০৩৬৬ হেক্টর) জমি অধিগ্রহণ বিষয়ে অনাপত্তি প্রদান প্রসঙ্গে।

সূত্র : ০১. নির্বাহী প্রকৌশলী, সওজ, চট্টগ্রাম এর স্মারক নং- ৩০১২, তারিখঃ ২৬-০৯-২০১৬ ইং।

০২. নির্বাহী প্রকৌশলী, সওজ, চট্টগ্রাম এর স্মারক নং- ২৬০৫, তারিখঃ ২৮-০৮-২০১৬ ইং।

যথাযথ সম্মান প্রদর্শন পূর্বক উপর্যুক্ত বিষয়ের প্রেক্ষিতে জানানো যাচ্ছে যে, "চট্টগ্রাম সড়ক বিভাগাধীন চট্টগ্রাম - রাঙামাটি জাতীয় মহাসড়কের (এন-১০৬) চট্টগ্রাম (অস্বিজেন মোড়)- হাটহাজারী অংশে বিভিন্ন কি:মি: এ ডিভাইডার সহ প্রশস্তকরণ" শীর্ষক প্রকল্পের জন্য কুলগাও মৌজা, জে এল নং-০২, সিট নং-০৩, আংশিক দাগ নং- $\frac{৬৪২৯}{৭১৭৩}$ , ৬৪৩১, দক্ষিণ পাহাড়তলী মৌজা, জে এল নং-৪০, সিট নং-০৭, আংশিক দাগ নং-২৯১৪১, ২৯১৫০, ২৯১৫২ এবং দক্ষিণ পাহাড়তলী মৌজা, জে এল নং-৪০, সিট নং-০৪, আংশিক দাগ নং- ১৯৮৩৭ এ সর্বমোট ০.০৯০৫ একর (০.০৩৬৬ হেক্টর) জমি অধিগ্রহণ বিষয়ে নিম্নলিখিত শর্ত সাপেক্ষে নির্দেশক্রমে ছাড়পত্র প্রদান করা হলো। শর্ত সমূহ নিম্নরূপঃ

০১. প্রকল্প এলাকার মধ্যে পুকুর থাকায়, "মহানগরী, বিভাগীয় শহর ও জেলা শহরের পৌর এলাকাসহ দেশের সকল পৌর এলাকার খেলার মাঠ, উন্মুক্ত স্থান, উদ্যান এবং প্রাকৃতিক জলাধার সংরক্ষণ আইন, ২০০০" অনুসরণ করতে হবে।

০২. বিদ্যমান অবকাঠামোর বিষয়ে প্রয়োজনীয় বিকল্প ব্যবস্থা প্রদান করতে হবে।

উল্লেখ্য যে, এই অনাপত্তি পত্র সড়ক ও জনপথ বিভাগ কর্তৃক প্রস্তাবিত জমি অধিগ্রহণের জন্য নগর উন্নয়ন অধিদপ্তরের অনাপত্তি ব্যতীত অন্য কোন মালিকানা বা শর্ত নির্ধারণ করে না। বর্ণিত জায়গায় কোন উচ্ছেদ বা আইনগত জটিলতার উদ্ভব হলে তা প্রত্যাশী সংস্থা বহন করবে।

স্বাঃ  
(জাকিয়া সুলতানা)  
প্ল্যানার  
নগর উন্নয়ন অধিদপ্তর  
সেশন বাগিচা, ঢাকা।

তারিখ : ২৯/১০/১৫

স্মারক নং-২৫.৪৫.০০০০.০০০.১২.০৫.০৪.১৫-  
অনুলপি সদয় অবগতির জন্যঃ

২৯/১০/১৫

১। পরিচালক, নগর উন্নয়ন অধিদপ্তর, ঢাকা।

২। জনাব মাকসুদ হাসেম, সিনিয়র প্ল্যানার, ওয়েবসাইটে আপলোড করার জন্য অনুরোধ করা হল।

৩। জনাব আহমেদ আখতারুজ্জামান, সিনিয়র প্ল্যানার।

৪। অফিস কপি।

স্বাঃ  
(জাকিয়া সুলতানা)  
প্ল্যানার  
নগর উন্নয়ন অধিদপ্তর

গণপ্রজাতন্ত্রী বাংলাদেশ সরকার  
নগর উন্নয়ন অধিদপ্তর  
৮-২, সেগুন বাগিচা, ঢাকা-১০০০।  
www.udd.gov.bd  
ই-মেইল: director.udd1965@gmail.com

স্মারক নং: ২৫.৪৫.০০০০.০০০.১২.২৫.১৬

তারিখ: ১০/২০১৬ খ্রিঃ

বরাবর

প্রধান প্রকৌশলী  
সেতু বিভাগ  
বাংলাদেশ সেতু কর্তৃপক্ষ  
সেতু ভবন, বনানী, ঢাকা-১২১২।

বিষয়: ৬ষ্ঠ বাংলাদেশ চীন মৈত্রী সেতুর (মুক্তারপুর সেতু) এপ্রোচ সড়কের গোগনগরে অবস্থিত Existing গোগনগর সেতুর পার্শ্বে নতুন সেতু নির্মাণ কাজের জন্য নারায়নগঞ্জ জেলার কাশিপুর মৌজায় ৬৪.২৫ শতাংশ (কম/বেশী) ভূমি ব্যবহারের অনাপত্তি পত্র প্রদান প্রসঙ্গে।

সূত্র: স্মারক নং-৫০.১৪৬.০০০.০০.০০.০৭৯.২০১০ (অংশ-৩)-৫১৪ তারিখ ০৭/০৯/২০১৬ ইং।

যথাযথ সম্মান পূর্বক উপর্যুক্ত বিষয় ও সূত্রের প্রেক্ষিতে আদিষ্ট হয়ে জানানো যাচ্ছে যে, বাংলাদেশ সেতু কর্তৃপক্ষের আওতাধীন ৬ষ্ঠ বাংলাদেশ চীন মৈত্রী সেতুর (মুক্তারপুর সেতু) পঞ্চবিটি হতে মুক্তারপুর সেতু পর্যন্ত সংযোগ সড়ক হিসেবে ব্যবহার করা যাচ্ছে। উক্ত সড়কে গোগনগর নামক স্থানের সেতুটি ক্ষতিগ্রস্ত হয়ে ঝুঁকিপূর্ণ অবস্থায় থাকায় Existing গোগনগর সেতুর পার্শ্বে নতুন সেতু নির্মাণের কাজ বাস্তবায়নের নিমিত্তে নারায়নগঞ্জ জেলায় কাশিপুর মৌজায় মোট ৬৪.২৫ শতাংশ (কম-বেশী) ভূমি ব্যবহার ছাড়পত্রের জন্য অনুরোধ করা হ'য়। প্রস্তাবিত ভূমি রাজউক কর্তৃক প্রণীত Detailed Area Plan (DAP) এর অন্তর্ভুক্ত। Group B Sheet No L04 পর্যালোচনায় দেখা যায় যে, প্রস্তাবিত ভূমির ব্যবহার Urban Residential Zone হিসেবে চিহ্নিত রয়েছে। এবং DAP Report এ Land Use Permitted হিসেবে Communication Service facilities উল্লেখ রয়েছে।

এমতাবস্থায় অধিগ্রহণ প্রস্তাবে প্রস্তাবিত ভূমি সংশ্লিষ্ট মন্ত্রণালয়ের প্রশাসনিক অনুমোদন থাকায় এবং জনস্বার্থে উক্ত ভূমি ব্যবহৃত হবে বিধায় অত্র অধিদপ্তর হতে অনাপত্তি ছাড়পত্র প্রদান করা হল।

(উদয় শংকর দাস)  
সিনিয়র প্ল্যানার

নগর উন্নয়ন অধিদপ্তর, ঢাকা।

তারিখ: ১০/২০১৬ খ্রিঃ

স্মারক নং: ২৫.৪৫.০০০০.০০০.১২.২৫.১৬  
অনুলিপি সদয় অবগতির জন্য প্রেরণ করা হলো:

- ১। পরিচালক, নগর উন্নয়ন অধিদপ্তর, ঢাকা।
- ২। উপ-পরিচালক (ভৌত পরিকল্পনা), নগর উন্নয়ন অধিদপ্তর, ঢাকা।
- ৩। জনাব মোঃ মাকসুদ হাশেম, সিনিয়র প্ল্যানার (আরবান প্ল্যানিং), নগর উন্নয়ন অধিদপ্তর, ঢাকা। [পত্রটি অধিদপ্তরের ওয়েবসাইটে আপলোড করার অনুরোধ সহ]
- ৪। সিনিয়র প্ল্যানার, থানা সেন্টার প্ল্যানিং-২, নগর উন্নয়ন অধিদপ্তর, ঢাকা।
- ৫। মোঃ তানভীর হাসান রেজাউল, প্ল্যানার, থানা সেন্টার প্ল্যানিং-২, নগর উন্নয়ন অধিদপ্তর, ঢাকা।
- ৬। অফিস কপি।

(মোঃ তানভীর হাসান রেজাউল)

প্ল্যানার

নগর উন্নয়ন অধিদপ্তর, ঢাকা।

গণপ্রজাতন্ত্রী বাংলাদেশ সরকার  
নগর উন্নয়ন অধিদপ্তর  
৮২, সেগুন বাগিচা, ঢাকা-১০০০।  
www.udd.gov.bd  
ই-মেইল: director.udd1965@gmail.com

স্মারক নং: ২৫.৪৫.০০০০.০০০.১২.২৬.১৬-

তারিখ : /১০/২০১৬ খ্রিঃ

বরাবর

প্রকল্প-পরিচালক (যুগ্ম-সচিব)  
প্রকল্প-পরিচালকের দপ্তর  
“১৭ টি আঞ্চলিক পাসপোর্ট অফিস নির্মাণ”  
বহিরাগমন ও পাসপোর্ট অধিদপ্তর, ঢাকা।

বিষয়ঃ আঞ্চলিক পাসপোর্ট অফিস নারায়নগঞ্জের ভবন নির্মাণের জন্য ভূমি অধিগ্রহণের অনাপত্তি প্রদান প্রসঙ্গে।

সূত্রঃ স্মারক নং-প্রপদ/২/১৭ পাসপোর্ট/ ভূমি অধিগ্রহণ/৭৬ (৬) তারিখ ২০/০৯/২০১৬ ইং।

উপর্যুক্ত বিষয় ও সূত্রের প্রেক্ষিতে আদিষ্ট হয়ে জানানো যাচ্ছে যে, “১৭টি আঞ্চলিক পাসপোর্ট অফিস, নারায়নগঞ্জ এর ভবন নির্মাণের জন্য অনুরোধ করা হয়। প্রস্তাবিত ভূমি রাজউক কর্তৃক প্রণীত Detailed Area Plan (DAP) এর অন্তর্ভুক্ত। Group B Sheet No L08 পর্যালোচনায় দেখা যায় যে, প্রস্তাবিত ভূমির ব্যবহার Mixed Use Zone (Residential Commercial) হিসেবে নির্দেশিত এবং DAP Report এ Land Use Conditionally Permitted হিসেবে Govt. Office উল্লেখ রয়েছে। DAP রিপোর্ট এ উল্লেখ রয়েছে যে, “May be permitted of disallowed in this zone after review and approval by the Authority/Committee”.

এমতাবস্থায় যথাযথ কর্তৃপক্ষের মাধ্যমে ভূমি ব্যবহারের শ্রেণি পরিবর্তন সাপেক্ষে সরকারি প্রয়োজন ও জনস্বার্থে প্রস্তাবিত জমি অধিগ্রহণে অত্র অধিদপ্তরের আপত্তি নাই।

স্বাঃ-

(উদয় শংকর দাস)

সিনিয়র প্ল্যানার

নগর উন্নয়ন অধিদপ্তর, ঢাকা।

তারিখ : ১০/১০/২০১৬ খ্রিঃ

স্মারক নং: ২৫.৪৫.০০০০.০০০.১২.২৬.১৬-

২০১২/৬(৬)

অনুলিপি সদয় অবগতির জন্য প্রেরণ করা হলোঃ

- ১। পরিচালক, নগর উন্নয়ন অধিদপ্তর, ঢাকা।
- ২। উপ-পরিচালক (ভৌত পরিকল্পনা), নগর উন্নয়ন অধিদপ্তর, ঢাকা।
- ৩। জনাব মোঃ মাকসুদ হাশেম, সিনিয়র প্ল্যানার (আরবান প্ল্যানিং), নগর উন্নয়ন অধিদপ্তর, ঢাকা। [পত্রটি অধিদপ্তরের ওয়েবসাইটে আপলোড করার অনুরোধ সহ]
- ৪। সিনিয়র প্ল্যানার, থানা সেন্টার প্ল্যানিং-২, নগর উন্নয়ন অধিদপ্তর, ঢাকা।
- ৫। মোঃ তানভীর হাসান রেজাউল, প্ল্যানার, থানা সেন্টার প্ল্যানিং-২, নগর উন্নয়ন অধিদপ্তর, ঢাকা।
- ৬। অফিস কপি।

০৬/১০/১৬

(মোঃ তানভীর হাসান রেজাউল)

প্ল্যানার

নগর উন্নয়ন অধিদপ্তর, ঢাকা।



গণপ্রজাতন্ত্রী বাংলাদেশ সরকার  
নগর উন্নয়ন অধিদপ্তর  
৮২, সেগুনবাগিচা, ঢাকা।  
ই-মেইলঃ director.udd1965@gmail.com  
www.udd.gov.bd  
ফ্যাক্সঃ ৯৫৫৭৮৬৮

স্মারক নং-২৫.৪৫.০০০০.০০০.১২.৬৬.৪.১৫-  
প্রাপকঃ

তারিখঃ /১০/২০১৬ খ্রিঃ

প্রকল্প পরিচালক  
গুলশান-বনানী-বারিধারা  
লেক উন্নয়ন প্রকল্প, রাজউক  
রাজধানী উন্নয়ন কর্তৃপক্ষ ভবন  
ঢাকা।

বিষয়ঃ গুলশান-বনানী-বারিধারা লেক উন্নয়ন প্রকল্পের আওতায় গুলশান-বনানী লেকের উন্নয়ন, ওয়াকওয়ে ও সড়ক নির্মাণের লক্ষ্যে প্রণীত সংশোধিত প্রস্তাবিত মহানগর জরিপের উপর ভূমি অধিগ্রহণ নকশা মোতাবেক কমবেশী ৪৩.০৮৫৪ একর জমি অধিগ্রহণের অনাপত্তি পত্র প্রদান প্রসঙ্গে।

- সূত্রঃ
১. তাঁহার দপ্তরের স্মারক নং-রাজউক/ভূমি শাখা/১৫-২১২ (অংশ-১)-২০৫ স্থাঃ, তাং- ২১/০৮/২০১৬ খ্রিঃ।
  ২. অত্র দপ্তরের স্মারক নং- ২৫.৪৫.০০০০.০০০. ১২.৬৬.৪.১৫-১৭৮৬, তারিখঃ ১৬/০৮/২০১৬ খ্রিঃ
  ৩. তাঁহার দপ্তরের স্মারক নং-রাজউক/ভূমি শাখা/১৫-২১২ (অংশ-১)-১৫৫ স্থাঃ, তাং- ১৭/০৭/২০১৬ খ্রিঃ।
  ৪. অত্র দপ্তরের স্মারক নং- ২৫.৪৫.০০০০.০০০. ১২.৬৬.৪.১৫-১৫০০, তারিখঃ ২৩/০৬/২০১৬ খ্রিঃ
  ৫. তাঁহার দপ্তরের স্মারক নং-রাজউক/ভূমি শাখা/১৫-২১২ (অংশ-১)-১৩১ স্থাঃ, তাং- ০৬/০৬/২০১৬ খ্রিঃ।

উপরোক্ত বিষয় ও সূত্রের প্রেক্ষিতে আদিষ্ট হয়ে জানানো যাচ্ছে যে, গুলশান-বনানী-বারিধারা লেক উন্নয়ন প্রকল্পের আওতায় গুলশান-বনানী লেকের উন্নয়ন, ওয়াকওয়ে ও সড়ক নির্মাণের লক্ষ্যে প্রণীত সংশোধিত প্রস্তাবিত মহানগর জরিপের উপর ভূমি অধিগ্রহণের নকশা মোতাবেক কমবেশী ৪৩.০৮৫৪ একর টিএন্ডটির অনুকূলে পূর্বের অধিগ্রহণকৃত জমি অধিগ্রহণের অনাপত্তি পত্র প্রদানের জন্য অনুরোধ করা হয়। প্রস্তাবিত জমি বাংলাদেশ টেলিকমিউনিকেশন্স কোম্পানী লিঃ (বিটিসিএল) কর্তৃক পূর্বে অধিগ্রহণকৃত এবং এখানে বিটিসিএল এর কিছু স্থাপনা বিদ্যমান। প্রস্তাবিত জমি রাজউক প্রণীত Detailed Area Plan (DAP) এ Water Body, residential, open space এবং Overlay Zone হিসেবে দেখানো হয়েছে। ফলশ্রুতিতে উপরোক্ত প্রকল্পের আওতায় লেক উন্নয়ন, ওয়াকওয়ে ও সড়ক নির্মাণের জন্য প্রস্তাবিত জমি অধিগ্রহণ পারিপার্শ্বিক Land use এর সাথে সাংঘর্ষিক হবে না বিবেচনা করে জনস্বার্থে ও সরকারী প্রয়োজনে ভূমি অধিগ্রহণে অত্র দপ্তরের আপত্তি নাই।

স্বাক্ষরিত-

(শাহীন আহমেদ)

সিনিয়র প্ল্যানার (টাউন প্ল্যানিং)

নগর উন্নয়ন অধিদপ্তর, ঢাকা

ফোনঃ ৯৫৫৪৯২৫

তারিখঃ ১০/১০/২০১৬ খ্রিঃ

স্মারক নং-২৫.৪৫.০০০০.০০০.১২.৬৬.৪.১৫-

অনুলিপি সদয় অবগতি ও প্রয়োজনীয় ব্যবস্থা গ্রহণের জন্য প্রেরণ করা হলোঃ

- ১। পরিচালক, নগর উন্নয়ন অধিদপ্তর, ঢাকা।
- ২। উপ-পরিচালক (ভৌত পরিকল্পনা), নগর উন্নয়ন অধিদপ্তর, ঢাকা।
- ৩। সদস্য (উন্নয়ন), রাজধানী উন্নয়ন কর্তৃপক্ষ, রাজউক ভবন, ঢাকা।
- ৪। লিয়াজো অফিসার, রাজধানী উন্নয়ন কর্তৃপক্ষ, রাজউক ভবন, ঢাকা।
- ৫। মাকসুদ হাসেম, সিনিয়র প্ল্যানার ও ফোকাল পয়েন্ট কর্মকর্তা, নগর উন্নয়ন অধিদপ্তর, ঢাকা। (অনাপত্তিপত্রটি ওয়েবসাইটে আপলোড করার প্রয়োজনীয় ব্যবস্থা গ্রহণ করার অনুরোধসহ)
- ৬। সিনিয়র প্ল্যানার (টাউন প্ল্যানিং) এর মাস্টার ফাইল।
- ৭। প্ল্যানার (টাউন প্ল্যানিং), নগর উন্নয়ন অধিদপ্তর, ঢাকা।
- ৮। অফিস কপি।

(ফৌজিয়া শারমিন তিথি)

প্ল্যানার

নগর উন্নয়ন অধিদপ্তর, ঢাকা।

গণপ্রজাতন্ত্রী বাংলাদেশ সরকার  
নগর উন্নয়ন অধিদপ্তর  
৮২, সেগুনবাগিচা, ঢাকা।  
ই-মেইলঃ director.udd1965@gmail.com  
www.udd.gov.bd  
ফ্যাক্স : ৯৫৫৭৮৬৮

স্মারক নং-২৫.৪৫.০০০০.০০০.১২.৬৬.৪.১৫-  
প্রাপক :

তারিখ : ১০/২০১৬ খ্রিঃ

প্রকল্প পরিচালক  
গুলশান-বনানী-বারিধারা  
লেক উন্নয়ন প্রকল্প, রাজউক  
রাজধানী উন্নয়ন কর্তৃপক্ষ ভবন  
ঢাকা।

বিষয় : গুলশান-বনানী-বারিধারা লেক উন্নয়ন প্রকল্পের আওতায় গুলশান-বনানী লেকের উন্নয়ন, ওয়াকওয়ে ও সড়ক নির্মাণের লক্ষ্যে প্রণীত সংশোধিত প্রস্তাবিত মহানগর জরিপের উপর ভূমি অধিগ্রহণ নকশা মোতাবেক কমবেশী ২৫.৪৩০৮ একর জমি অধিগ্রহণের অনাপত্তি পত্র প্রদান প্রসঙ্গে।

- সূত্র : ১. তাঁহার দপ্তরের স্মারক নং-রাজউক/ভূমি শাখা/১৫-২১২ (অংশ-১)-২০৪ স্থাঃ, তাং- ২১/০৮/২০১৬ খ্রিঃ।  
২. অত্র দপ্তরের স্মারক নং- ২৫.৪৫.০০০০.০০০. ১২.৬৬.৪.১৫-১৭৮৫, তারিখঃ ১৬/০৮/২০১৬ খ্রিঃ  
৩. তাঁহার দপ্তরের স্মারক নং-রাজউক/ভূমি শাখা/১৫-২১২ (অংশ-১)-১৫৪ স্থাঃ, তাং- ১৭/০৭/২০১৬ খ্রিঃ।  
৪. অত্র দপ্তরের স্মারক নং- ২৫.৪৫.০০০০.০০০. ১২.৬৬.৪.১৫-১৪৯৯, তারিখঃ ২৩/০৬/২০১৬ খ্রিঃ  
৫. তাঁহার দপ্তরের স্মারক নং-রাজউক/ভূমি শাখা/১৫-২১২ (অংশ-১)-১৩০ স্থাঃ, তাং- ০৬/০৬/২০১৬ খ্রিঃ।

উপরোক্ত বিষয় ও সূত্রের প্রেক্ষিতে আদিষ্ট হয়ে জানানো যাচ্ছে যে, গুলশান-বনানী-বারিধারা লেক উন্নয়ন প্রকল্পের আওতায় গুলশান-বনানী লেকের উন্নয়ন, ওয়াকওয়ে ও সড়ক নির্মাণের লক্ষ্যে প্রণীত সংশোধিত প্রস্তাবিত মহানগর জরিপের উপর ভূমি অধিগ্রহণের নকশা মোতাবেক কমবেশী ২৫.৪৩০৮ একর ব্যক্তিমালিকানাধীন জমি অধিগ্রহণের অনাপত্তি পত্র প্রদানের জন্য অনুরোধ করা হয়। প্রস্তাবিত জমি রাজউক প্রণীত Detailed Area Plan (DAP) এ Water Body, Residential, commercial এবং কিছু অংশ Residential Industrial হিসেবে দেখানো হয়েছে। DAP এ Urban Residential Zone এ Permitted Land use এর মধ্যে Urban-Nature Reserve এর কথা বলা আছে। ফলশ্রুতিতে উপরোক্ত প্রকল্পের আওতায় লেক উন্নয়ন, ওয়াকওয়ে ও সড়ক নির্মাণের জন্য প্রস্তাবিত জমি অধিগ্রহণ পারিপার্শ্বিক Land use এর সাথে সাংঘর্ষিক হবে না বিবেচনা করে জনস্বার্থে ও সরকারী প্রয়োজনে ভূমি অধিগ্রহণে অত্র দপ্তরের আপত্তি নাই।

স্বাক্ষরিত-

(শাহীন আহমেদ)

সিনিয়র প্ল্যানার (টাউন প্ল্যানিং)

নগর উন্নয়ন অধিদপ্তর, ঢাকা

ফোন : ৯৫৫৪৯২৫

তারিখ : ১০/২০১৬ খ্রিঃ

স্মারক নং-২৫.৪৫.০০০০.০০০.১২.৬৬.৪.১৫-

অনুলিপি সদয় অবগতি ও প্রয়োজনীয় ব্যবস্থা গ্রহণের জন্য প্রেরণ করা হলো :

- ১। পরিচালক, নগর উন্নয়ন অধিদপ্তর, ঢাকা।
- ২। উপ-পরিচালক (ভৌত পরিকল্পনা), নগর উন্নয়ন অধিদপ্তর, ঢাকা।
- ৩। সদস্য (উন্নয়ন), রাজধানী উন্নয়ন কর্তৃপক্ষ, রাজউক ভবন, ঢাকা।
- ৪। লিয়ারাজো অফিসার, রাজধানী উন্নয়ন কর্তৃপক্ষ, রাজউক ভবন, ঢাকা।
- ৫। মাকসুদ হাসেম, সিনিয়র প্ল্যানার ও ফোকাল পয়েন্ট কর্মকর্তা, নগর উন্নয়ন অধিদপ্তর, ঢাকা। (অনাপত্তিপত্রটি ওয়েবসাইটে আপলোড করার প্রয়োজনীয় ব্যবস্থা গ্রহণ করার অনুরোধসহ)
- ৬। সিনিয়র প্ল্যানার (টাউন প্ল্যানিং) এর মাষ্টার ফাইল।
- ৭। প্ল্যানার (টাউন প্ল্যানিং), নগর উন্নয়ন অধিদপ্তর, ঢাকা।
- ৮। অফিস কপি।

fauzia  
02-10-2016

(ফৌজিয়া শারমিন তিথি)

প্ল্যানার

নগর উন্নয়ন অধিদপ্তর, ঢাকা।

স্মারক নং- ২৫.৪৫.০০০০.০০০.১২.২৬.১৬-

তারিখঃ /০৯/২০১৬ খ্রিঃ

প্রাপকঃ

প্রকল্প-পরিচালক (যুগ্ম-সচিব)  
“৪০টি উপজেলায় ৪০ টি কারিগরি প্রশিক্ষণ কেন্দ্র ও  
চট্টগ্রামে ইনস্টিটিউট অব মেরিন টেকনোলজি স্থাপন” শীর্ষক প্রকল্প  
প্রকল্প পরিচালকের কার্যালয় (পিআইইউ)  
জনশক্তি কর্মসংস্থান ও প্রশিক্ষণ ব্যুরো  
৮৯/২, কাকারাইল, ঢাকা।

বিষয় : নারায়ণগঞ্জ সদর উপজেলায় কারিগরি প্রশিক্ষণ কেন্দ্র স্থাপনকল্পে স্থায়ী অবকাঠামো নির্মাণের জন্য জালকুড়ি মৌজায় ১.৫০ একর ভূমি অধিগ্রহণে অনাপত্তি প্রদান প্রসঙ্গে।

সূত্র : স্মারক নং-৪৯.০১.০০০০.৩৩৭.১৪.০২১.১৬.২৫৮; তারিখঃ ২২/০৯/২০১৬ খ্রিঃ

উপর্যুক্ত বিষয় ও সূত্রস্থ পত্রের প্রেক্ষিতে জানানো যাচ্ছে যে, প্রবাসী কল্যাণ ও বৈদেশিক কর্মসংস্থান মন্ত্রণালয়ের অধীন জনশক্তি কর্মসংস্থান ও প্রশিক্ষণ ব্যুরোর আওতাধীন “৪০টি উপজেলায় ৪০ টি কারিগরি প্রশিক্ষণ কেন্দ্র ও চট্টগ্রামে ১টি ইনস্টিটিউট অব মেরিন টেকনোলজি স্থাপন” শীর্ষক প্রকল্পের আওতায় নারায়ণগঞ্জ জেলার সদর উপজেলাধীন জালকুড়ি মৌজায় আবাসন সুবিধাসহ কারিগরি প্রশিক্ষণ কেন্দ্র নির্মাণের জন্য যুব উন্নয়ন প্রশিক্ষণ কেন্দ্র সংলগ্ন ১.৫ একর ভূমি অধিগ্রহণে অনাপত্তি চেয়ে আবেদন করা হয়। RAJUK এর Detailed Area Plan (DAP) পর্যালোচনায় (Group-B, Sheet No.- L06) দেখা যায় যে, প্রস্তাবিত জায়গাটির ভূমি ব্যবহার Urban Residential Zone হিসেবে চিহ্নিত রয়েছে।

এমতাবস্থায় প্রস্তাবিত ভূমি অধিগ্রহণে সরকারি প্রয়োজন ও জনস্বার্থে অনাপত্তি পত্র প্রদান করা হলো।

স্বাঃ -

(উদয় শংকর দাস)

সিনিয়র প্ল্যানার

নগর উন্নয়ন অধিদপ্তর, ঢাকা।

তারিখঃ ২১/০৯/২০১৬ খ্রিঃ

স্মারক নং- ২৫.৪৫.০০০০.০০০.১২.২৬.১৬- ২০০৮ (৬/১৬)  
অনুলিপি সদয় অবগতি ও কার্যার্থে প্রেরণ করা হল :

- ১। পরিচালক, নগর উন্নয়ন অধিদপ্তর, ঢাকা।
- ২। উপ-পরিচালক (ভৌত পরিকল্পনা), নগর উন্নয়ন অধিদপ্তর, ঢাকা।
- ৩। জনাব মোঃ মাকসুদ হাশেম, সিনিয়র প্ল্যানার (আরবান প্ল্যানিং), নগর উন্নয়ন অধিদপ্তর, ঢাকা। [পত্রটি অধিদপ্তরের ওয়েবসাইটে আপলোড করার অনুরোধ সহ]
- ৪। সিনিয়র প্ল্যানার, থানা সেন্টার প্ল্যানিং-২, নগর উন্নয়ন অধিদপ্তর, ঢাকা।
- ৫। মোঃ তানভীর হাসান রেজাউল, প্ল্যানার, থানা সেন্টার প্ল্যানিং-২, নগর উন্নয়ন অধিদপ্তর, ঢাকা।
- ৬। অফিস কপি।

(মোঃ মোক্তার আলম)

প্রশাসনিক কর্মকর্তা

নগর উন্নয়ন অধিদপ্তর, ঢাকা।

গণপ্রজাতন্ত্রী বাংলাদেশ সরকার  
নগর উন্নয়ন অধিদপ্তর  
৮২, সেগুন বাগিচা, ঢাকা-১০০০।  
www.udd.gov.bd  
ই-মেইল: [director.udd1965@gmail.com](mailto:director.udd1965@gmail.com)  
ফোনঃ ০২-৯৫৬২৭২৮

স্মারক নং- ২৫.৪৫.০০০০.০০০.১২.২৬.১৬-  
বরাবর

তারিখঃ /০৯/২০১৬ খ্রিঃ

পরিচালক (চলতি দায়িত্ব)  
বাংলাদেশ আবহাওয়া অধিদপ্তর (সদর কার্যালয়)  
আবহাওয়া ভবন, আগারগাঁও, ঢাকা-১২০৭।

বিষয় : “বাংলাদেশের ১৩ টি নদী বন্দরে ১ম শ্রেণীর আবহাওয়া পর্যবেক্ষণাগার শক্তিশালীকরণ” শীর্ষক প্রকল্পের আওতায় নারায়ণগঞ্জ জেলার ফতুল্লা উপজেলার কতুবপুর মৌজায় একটি আবহাওয়া পর্যবেক্ষণাগার ও ডরমিটররী ভবন নির্মাণার্থে ১.৫০ একর ভূমি অধিগ্রহণে অনাপত্তি প্রদান প্রসঙ্গে।

সূত্র : পি-এল-২(৬৩)/২০১৫(নারায়ণগঞ্জ)/৫৫১১; তারিখ ১১/০৮/২০১৬ খ্রিঃ।

উপর্যুক্ত বিষয় ও সূত্রস্থ পত্রের প্রেক্ষিতে আদিষ্ট হয়ে জানানো যাচ্ছে যে, “বাংলাদেশের ১৩ টি নদী বন্দরে ১ম শ্রেণীর আবহাওয়া পর্যবেক্ষণাগার শক্তিশালীকরণ” শীর্ষক প্রকল্পের আওতায় নারায়ণগঞ্জ জেলার ফতুল্লা উপজেলার কতুবপুর মৌজায় একটি আবহাওয়া পর্যবেক্ষণাগার ও ডরমিটররী ভবন নির্মাণার্থে ১.৫০ একর ভূমি অধিগ্রহণে অনাপত্তি পত্র চেয়ে আবেদন করা হয়। RAJUK এর Detailed Area Plan (DAP) পর্যালোচনায় (Group-B, Sheet No.- L07) দেখা যায় যে, প্রস্তাবিত জায়গাটির ভূমি ব্যবহার Urban Residential Zone হিসেবে চিহ্নিত রয়েছে।

এমতাবস্থায় প্রস্তাবিত ভূমি অধিগ্রহণে সরকারি প্রয়োজনে ও জনস্বার্থে অনাপত্তি পত্র প্রদান করা হলো।

স্বাঃ-

(উদয় শংকর দাস)

সিনিয়র প্ল্যানার


নগর উন্নয়ন অধিদপ্তর, ঢাকা।

তারিখঃ ২১/০৯/২০১৬ খ্রিঃ

স্মারক নং- ২৫.৪৫.০০০০.০০০.১২.২৬.১৬-

অনুলিপি সদয় অবগতি ও কার্যার্থে প্রেরণ করা হল :

- ১। পরিচালক, নগর উন্নয়ন অধিদপ্তর, ঢাকা।
- ২। উপ-পরিচালক (ভৌত পরিকল্পনা), নগর উন্নয়ন অধিদপ্তর, ঢাকা।
- ৩। জনাব মোঃ মাকসুদ হাশেম, সিনিয়র প্ল্যানার (আরবান প্ল্যানিং), নগর উন্নয়ন অধিদপ্তর, ঢাকা। [পত্রটি অধিদপ্তরের ওয়েবসাইটে আপলোড করার অনুরোধ সহ]
- ৪। সিনিয়র প্ল্যানার, থানা সেন্টার প্ল্যানিং-২, নগর উন্নয়ন অধিদপ্তর, ঢাকা।
- ৫। মোঃ তানভীর হাসান রেজাউল, প্ল্যানার, থানা সেন্টার প্ল্যানিং-২, নগর উন্নয়ন অধিদপ্তর, ঢাকা।
- ৬। অফিস কপি।

  
(মোঃ মোজ্জার আলম)

প্রশাসনিক কর্মকর্তা

নগর উন্নয়ন অধিদপ্তর, ঢাকা।

গণপ্রজাতন্ত্রী বাংলাদেশ সরকার  
নগর উন্নয়ন অধিদপ্তর  
৮২, সেগুনবাগিচা, ঢাকা।  
[www.udd.gov.bd](http://www.udd.gov.bd)  
ই-মেইল : [director.udd1965@gmail.com](mailto:director.udd1965@gmail.com)  
ফ্যাক্স : ৯৫৫৭৮৬৮

স্মারক নং-এল-৯৮/সি/৯/০৮-

তারিখ : /০৯/২০১৬ খ্রিঃ

প্রাপক :

অতিরিক্ত ডিআইজি (এস্টেট)  
বাংলাদেশ পুলিশ  
পুলিশ হেডকোয়ার্টার্স, ঢাকা।

বিষয় : পুলিশ বিভাগের কেন্দ্রীয় মোটরযান ওয়ার্কসপ নির্মাণের লক্ষ্যে ৯.৩২ একর জমি অধিগ্রহণের জন্য অনাপত্তি/ছাড়পত্র প্রদান প্রসঙ্গে।

- সূত্র : ১. তাঁহার দপ্তরের স্মারক নং-৪৪.০১.০০০০.০৪৩.১৬২-২০১৪/ইএন্ডআর/ভূমি/৭৬৮১, তারিখঃ ১৮/০৯/২০১৬ খ্রিঃ।  
২. অত্র দপ্তরের স্মারক নং-এল-৯৮/সি/৯/০৮-১৬৯২, তারিখঃ ২৭/১০/২০১৪ খ্রিঃ।  
৩. তাঁহার দপ্তরের স্মারক নং- ইএন্ডডি রেভিনিউ/এলএ/ডিএমপি/৮৭-২০১২/৬৬৭, তারিখঃ ১৬/০৯/২০১৪ খ্রিঃ।  
৪. অত্র দপ্তরের স্মারক নং-এল/৯৮-সি/৯-১০৭৭, তারিখঃ ১৮/০৬/২০১৪ খ্রিঃ।  
৫. তাঁহার দপ্তরের স্মারক নং-৪৪.০১.০০০০.০৪৩.১৬২-২০১৪/ইএন্ডআর/ভূমি/১১২৭(২), তারিখঃ ০৮/০৫/২০১৪ খ্রিঃ।

উপরোক্ত বিষয় ও সূত্রের প্রেক্ষিতে আদিষ্ট হয়ে জানানো যাচ্ছে যে, পুলিশ বিভাগের কেন্দ্রীয় মোটরযান ওয়ার্কসপ নির্মাণের লক্ষ্যে ঢাকা জেলার ডেমরা থানাধীন কাহেতপাড়া মৌজায় ৯.৩২ একর জমি অধিগ্রহণের জন্য অনাপত্তি/ছাড়পত্র প্রদানের অনুরোধ করা হয়। প্রস্তাবিত জমি রাজউক প্রণীত Detailed Area Plan (DAP) এ Urban Residential Zone, Agricultural Zone এবং Open Space হিসেবে দেখানো হয়েছে। DAP এ Urban Residential Zone এ Conditionally Permitted Landuse হিসেবে Police Station এর কথা বলা আছে কিন্তু Agricultural Zone এবং Open Space এর ক্ষেত্রে এ ধরনের স্থাপনা নির্মাণের সুযোগ নাই। এমতাবস্থায় Agricultural Zone এবং Open Space এর আওতাভুক্ত আর. এস. দাগসমূহ সংরক্ষণপূর্বক ও যথাযথ কর্তৃপক্ষের মাধ্যমে ভূমি ব্যবহারের শ্রেণী পরিবর্তনের শর্তসাপেক্ষে জমি অধিগ্রহণে অত্র অধিদপ্তরের কোন আপত্তি নাই।

স্বাঃ

(শাহীন আহমেদ)

সিনিয়র প্ল্যানার (টাউন প্ল্যানিং)

নগর উন্নয়ন অধিদপ্তর, ঢাকা।

ফোন : ৯৫৫৪৯২৫

তারিখঃ ১৬/০৯/২০১৬ খ্রিঃ

স্মারক নং-এল-৯৮/সি/৯/০৮-

অনুলিপি সদয় অবগতি ও প্রয়োজনীয় ব্যবস্থা গ্রহণের জন্য প্রেরণ করা হলোঃ

১। পরিচালক, নগর উন্নয়ন অধিদপ্তর, ঢাকা।

২। উপ-পরিচালক (ভৌত পরিকল্পনা) নগর উন্নয়ন অধিদপ্তর, ঢাকা।

৩। মাকসুদ হাসেম, সিনিয়র প্ল্যানার ও ফোকাল পয়েন্ট কর্মকর্তা, নগর উন্নয়ন অধিদপ্তর, ঢাকা। (অনাপত্তিপত্রটি ওয়েবসাইটে আপলোড করার প্রয়োজনীয় ব্যবস্থা গ্রহণ করার অনুরোধসহ)

৪। সিনিয়র প্ল্যানার (টাউন প্ল্যানিং), নগর উন্নয়ন অধিদপ্তর, এর মাস্টার ফাইল।

৫। প্ল্যানার (টাউন প্ল্যানিং), নগর উন্নয়ন অধিদপ্তর, ঢাকা।

৬। অফিস কপি।

ফৌজিয়া  
25-09-2016

(ফৌজিয়া শারমিন তিথি)

প্ল্যানার (টাউন প্ল্যানিং)

নগর উন্নয়ন অধিদপ্তর, ঢাকা।

গণপ্রজাতন্ত্রী বাংলাদেশ সরকার  
নগর উন্নয়ন অধিদপ্তর  
৮২, সেগুন বাগিচা, ঢাকা-১০০০।  
www.udd.gov.bd  
ই-মেইল: [director.udd1965@gmail.com](mailto:director.udd1965@gmail.com)  
ফোনঃ ০২-৯৫৬২৭২৮

স্মারক নং- ২৫.৪৫.০০০০.০০০.১২.২৬.১৬-

তারিখঃ /০৯/২০১৬ খ্রিঃ

বরাবর

পরিচালক (চলতি দায়িত্ব)  
বাংলাদেশ আবহাওয়া অধিদপ্তর (সদর কার্যালয়)  
আবহাওয়া ভবন, আগারগাঁও, ঢাকা-১২০৭।

বিষয় : “বাংলাদেশের ১৩ টি নদী বন্দরে ১ম শ্রেণীর আবহাওয়া পর্যবেক্ষণাগার শক্তিশালীকরণ” শীর্ষক প্রকল্পের আওতায় নারায়ণগঞ্জ জেলার ফতুল্লা উপজেলার কতুবপুর মৌজায় একটি আবহাওয়া পর্যবেক্ষণাগার স্থাপনার্থে ১.৫০ একর ভূমি অধিগ্রহণে অনাপত্তি প্রদান প্রসঙ্গে।

সূত্র : পি-এল-২(৬৩)/২০১৫(নারায়ণগঞ্জ)/৫৫১১; তারিখ ১১/০৮/২০১৬ খ্রিঃ।

উপর্যুক্ত বিষয় ও সূত্রস্থ পত্রের প্রেক্ষিতে আদিষ্ট হয়ে জানানো যাচ্ছে যে, “বাংলাদেশের ১৩ টি নদী বন্দরে ১ম শ্রেণীর আবহাওয়া পর্যবেক্ষণাগার শক্তিশালীকরণ” শীর্ষক প্রকল্পের আওতায় নারায়ণগঞ্জ জেলার ফতুল্লা উপজেলার কতুবপুর মৌজায় একটি আবহাওয়া পর্যবেক্ষণাগার স্থাপনার্থে ১.৫০ একর ভূমি অধিগ্রহণে অনাপত্তি পত্র চেয়ে আবেদন করা হয়। RAJUK এর Detailed Area Plan (DAP) পর্যালোচনায় (Group-B, Sheet No.- L07) দেখা যায় যে, প্রস্তাবিত জায়গাটির ভূমি ব্যবহার Urban Residential Zone হিসেবে চিহ্নিত রয়েছে (কপি সংযুক্ত)।

এমতাবস্থায় প্রাপ্তবিত ভূমি অধিগ্রহণে RAJUK এর Detailed Area Plan (DAP) এর আলোকে অনাপত্তি প্রদানের অবকাশ নাই।

সংযুক্তিঃ বর্ণনামতে।

স্বাঃ-

(উদয় শংকর দাস)

সিনিয়র প্ল্যানার

নগর উন্নয়ন অধিদপ্তর, ঢাকা।

তারিখঃ ১১/০৯/২০১৬ খ্রিঃ

স্মারক নং- ২৫.৪৫.০০০০.০০০.১২.২৬.১৬-

অনুলিপি সদয় অবগতি ও কার্যার্থে প্রেরণ করা হল :

- ১। পরিচালক, নগর উন্নয়ন অধিদপ্তর, ঢাকা।
- ২। উপ-পরিচালক (ভৌত পরিকল্পনা), নগর উন্নয়ন অধিদপ্তর, ঢাকা।
- ৩। জনাব মোঃ মাকসুদ হাশেম, সিনিয়র প্ল্যানার (আরবান প্ল্যানিং), নগর উন্নয়ন অধিদপ্তর, ঢাকা। [পত্রটি অধিদপ্তরের ওয়েবসাইটে আপলোড করার অনুরোধ সহ]
- ৪। সিনিয়র প্ল্যানার, থানা সেন্টার প্ল্যানিং-২, নগর উন্নয়ন অধিদপ্তর, ঢাকা।
- ৫। মোঃ তানভীর হাসান রেজাউল, প্ল্যানার, থানা সেন্টার প্ল্যানিং-২, নগর উন্নয়ন অধিদপ্তর, ঢাকা।
- ৬। অফিস কপি।

  
(মোঃ মোজ্জার আলম)

প্রশাসনিক কর্মকর্তা

নগর উন্নয়ন অধিদপ্তর, ঢাকা।

গণপ্রজাতন্ত্রী বাংলাদেশ সরকার  
নগর উন্নয়ন অধিদপ্তর  
৮২, সেক্টন বাগিচা, ঢাকা-১০০০।  
www.udd.gov.bd  
ই-মেইল: [director.udd1965@gmail.com](mailto:director.udd1965@gmail.com)  
ফোনঃ ৯৫৬২৭২৮

তারিখঃ ০৯/২০১৬ খ্রিঃ

স্মারক নং- ২৫.৪৫.০০০০.০০০.১২.২৬.১৬-

প্রাপকঃ

পরিচালক (পরিকল্পনা ও উন্নয়ন)  
বাংলাদেশ সিভিল সার্ভিস প্রশাসন একাডেমি  
শাহাবাগ, ঢাকা।

বিষয়ঃ বি.সি.এস. প্রশাসন একাডেমির সম্প্রসারিত ক্যাম্পাসে ভবন ও অন্যান্য অবকাঠামো নির্মাণের লক্ষ্যে অনাপত্তি প্রদান  
প্রসঙ্গে।

সূত্রঃ ০১। বি.সি.এস. প্রশাসন একাডেমির স্মারক নং-০৫.০২.০০০০.০১১.০১৪.০৩২.১৬-১৫৪; তারিখঃ ২৪/০৮/২০১৬ খ্রিঃ।  
০২। নগর উন্নয়ন অধিদপ্তরের স্মারক নং-২৫.১৫.০০০০.০০০১২.২৬.১৬-১৬৪২; তারিখঃ ২৮/০৭/২০১৬ খ্রিঃ।  
০৩। বি.সি.এস. প্রশাসন একাডেমির স্মারক নং-০৫.০২.০০০০.০১১.০১৪.০৩২.১৬-১৩৬; তারিখঃ ১৯/০৭/২০১৬ খ্রিঃ।

উপর্যুক্ত বিষয় ও সূত্রস্থ পত্রের প্রেক্ষিতে আদিষ্ট হয়ে জানানো যাচ্ছে যে, ঢাকা জেলার কেরানীগঞ্জ উপজেলাধীন মুগারচর মৌজায় বি.সি.এস. প্রশাসন একাডেমির সম্প্রসারিত ক্যাম্পাসে ভবন ও অন্যান্য অবকাঠামো স্থাপনের জন্য ৪১.৭১ একর ভূমি অধিগ্রহণে অনাপত্তি চেয়ে আবেদন করা হয়। RAJUK এর Detailed Area Plan (DAP) পর্যালোচনায় (Group-D, Part-A, Sheet No.- D07) দেখা যায় যে, প্রস্তাবিত জায়গাটির ভূমি ব্যবহার Flood Flow Zone এবং Water Body হিসেবে চিহ্নিত রয়েছে (কপি সংযুক্ত)। তাছাড়া “মহানগরী, বিভাগীয় শহর ও জেলা শহরের পৌর এলাকাসহ দেশের সকল পৌর এলাকার চিহ্নিত রয়েছে (কপি সংযুক্ত)। তাছাড়া “মহানগরী, বিভাগীয় শহর ও জেলা শহরের পৌর এলাকাসহ দেশের সকল পৌর এলাকার খেলার মাঠ, উন্মুক্ত স্থান, উদ্যান এবং প্রাকৃতিক জলাধার সংরক্ষণ আইন-২০০০” এর আদেশ অনুযায়ী “কোন অবস্থাতেই খাল-বিল, পুকুর ও প্রাকৃতিক জলাশয়ের স্বাভাবিক গতি ও প্রকৃতি পরিবর্তন করা যাবে না। উন্নয়ন প্রকল্প বাস্তবায়নে জনস্বার্থে উপরোক্ত নির্দেশাবলী অনুসরণ করতে হবে।”

তবে প্রকল্প সূত্র বাস্তবায়নের লক্ষ্যে প্রকল্প এলাকার খাল-বিল, পুকুর ও প্রাকৃতিক জলাশয়ের স্বাভাবিক গতি ও প্রকৃতি সংরক্ষণ পূর্বক প্রয়োজনীয় ব্যবস্থা গ্রহণের শর্তে জনস্বার্থে উপরোক্ত জমি অধিগ্রহণের জন্য অত্র অধিদপ্তরের অনাপত্তি পত্র প্রদান করা হলো।

সংযুক্তিঃ বর্ণনামতে।

স্বঃ

(উদয় শংকর দাস)

সিনিয়র প্ল্যানার

নগর উন্নয়ন অধিদপ্তর, ঢাকা।

তারিখঃ ১২/০৯/২০১৬ খ্রিঃ

স্মারক নং- ২৫.৪৫.০০০০.০০০.১২.২৬.১৬-

অনুলিপি সদয় অবগতি ও কার্যার্থে প্রেরণ করা হলঃ

১। পরিচালক, নগর উন্নয়ন অধিদপ্তর, ঢাকা।

২। উপ-পরিচালক (ভৌত পরিকল্পনা), নগর উন্নয়ন অধিদপ্তর, ঢাকা।

৩। জনাব মোঃ মাকসুদ হাশেম, সিনিয়র প্ল্যানার (আরবান প্ল্যানিং), নগর উন্নয়ন অধিদপ্তর, ঢাকা। [পত্রটি অধিদপ্তরের ওয়েবসাইটে আপলোড করার অনুরোধ সহ]

৪। সিনিয়র প্ল্যানার, থানা সেন্টার প্ল্যানিং-২, নগর উন্নয়ন অধিদপ্তর, ঢাকা।

৫। মোঃ তানভীর হাসান রেজাউল, প্ল্যানার, থানা সেন্টার প্ল্যানিং-২, নগর উন্নয়ন অধিদপ্তর, ঢাকা।

৬। অফিস কপি।

স্বঃ

(মোঃ মোজ্জার আলম)

প্রশাসনিক কর্মকর্তা

নগর উন্নয়ন অধিদপ্তর, ঢাকা।

গণপ্রজাতন্ত্রী বাংলাদেশ সরকার  
নগর উন্নয়ন অধিদপ্তর  
৮২, সেগুনবাগিচা, ঢাকা।  
[www.udd.gov.bd](http://www.udd.gov.bd)  
ই-মেইল : [director.udd1965@gmail.com](mailto:director.udd1965@gmail.com)  
ফ্যাক্স : ৯৫৫৭৮৬৮

স্মারক নং-এল-৯৮/সি/৯/০৮-

তারিখ : /০৯/২০১৬ খ্রিঃ

প্রাপক :

অতিরিক্ত ডিআইডি (এসেট)  
বাংলাদেশ পুলিশ  
পুলিশ হেডকোয়ার্টার্স, ঢাকা।

বিষয় : পুলিশ বিভাগ সিআইডি, ঢাকার ডিভিশনাল অফিস ও ফোর্স ব্যারাক কমপ্লেক্স নির্মাণের লক্ষ্যে ২.৩২ একর জমি অধিগ্রহণের জন্য অনাপত্তি/ছাড়পত্র প্রদান প্রসঙ্গে।

- সূত্র : ১. তাঁহার দপ্তরের স্মারক নং-৪৪.০১.০০০০.০৪৩.১১৭-২০১৪/ইএন্ডআর/ভূমি/৭৪০৫, তারিখঃ ০৪/০৮/২০১৬ খ্রিঃ।  
২. অত্র দপ্তরের স্মারক নং-এল-৯৮/সি/৯/০৮-১৬৯৫, তারিখঃ ২৭/১০/২০১৪ খ্রিঃ।  
৩. তাঁহার দপ্তরের স্মারক নং- ইএন্ডআর/ভূমি/৪৪.০১.০০০০.০৪৩.১১৭-২০১৩/৬৭০, তারিখঃ ১৬/০৯/২০১৪ খ্রিঃ।  
৪. অত্র দপ্তরের স্মারক নং-এল/৯৮-সি/৯-১০৭৮, তারিখঃ ১৮/০৬/২০১৪ খ্রিঃ।  
৫. তাঁহার দপ্তরের স্মারক নং-৪৪.০১.০০০০.০৪৩.১১৭-২০১৪/ইএন্ডআর/ভূমি/১১৩১(২), তারিখঃ ০৮/০৫/২০১৪ খ্রিঃ।

উপরোক্ত বিষয় ও সূত্রের প্রেক্ষিতে আদিষ্ট হয়ে জানানো যাচ্ছে যে, পুলিশ বিভাগ সিআইডি, ঢাকার ডিভিশনাল অফিস ও ফোর্স ব্যারাক কমপ্লেক্স নির্মাণের লক্ষ্যে ঢাকা জেলার ডেমনরা থানাধীন কাহেতপাড়া মৌজায় ২.৩২ একর জমি অধিগ্রহণের জন্য অনাপত্তি/ছাড়পত্র প্রদানের অনুরোধ করা হয়। প্রস্তাবিত জমি রাজউক প্রণীত Detailed Area Plan (DAP) এ Urban Residential Zone এবং অংশবিশেষ Agricultural Zone হিসেবে দেখানো হয়েছে। DAP এ Urban Residential Zone এ Conditionally Permitted Landuse হিসেবে Police Station এর কথা বলা আছে কিন্তু Agricultural Zone এর ক্ষেত্রে এ ধরনের স্থাপনা নির্মাণের সুযোগ নাই। এমতাবস্থায় যথাযথ কর্তৃপক্ষের মাধ্যমে অর্থাৎ ডায়াল রিভিউ কমিটি হতে ভূমির চাহিত শ্রেণী পরিবর্তন করা যেতে পারে। এছাড়াও স্থাপত্য অধিদপ্তর হতে প্রাপ্ত প্রাপ্যতা নির্ধারণ অনুযায়ী দেখা যায় যে, প্রস্তাবিত সিআইডি, ঢাকার ডিভিশনাল অফিস ও ফোর্স ব্যারাক কমপ্লেক্স স্থাপনের জন্য ঢাকা ও চট্টগ্রাম মহানগরীতে অবস্থিত হলে ভবনসমূহের সংস্থানের জন্য উপরোক্ত পরিমাণ জমির প্রয়োজন হবে।

এমতাবস্থায় যথাযথ কর্তৃপক্ষের মাধ্যমে ভূমি ব্যবহারের শ্রেণী পরিবর্তন এর শর্তসাপেক্ষে জমি অধিগ্রহণে অত্র দপ্তরের কোন আপত্তি নাই।

স্বাঃ

(শাহীন আহমেদ)

সিনিয়র প্ল্যানার (টাউন প্ল্যানিং)

নগর উন্নয়ন অধিদপ্তর, ঢাকা

ফোন : ৯৫৫৪৯২৫

তারিখ : ০৯/০৯/২০১৬ খ্রিঃ

স্মারক নং-এল-৯৮/সি/৯/০৮-

অনুলিপি সদয় অবগতি ও প্রয়োজনীয় ব্যবস্থা গ্রহণের জন্য প্রেরণ করা হলোঃ

১। পরিচালক, নগর উন্নয়ন অধিদপ্তর, ঢাকা।

২। উপ-পরিচালক (ভৌত পরিকল্পনা) নগর উন্নয়ন অধিদপ্তর, ঢাকা।

৩। মাকসুদ হাসেম, সিনিয়র প্ল্যানার ও ফোকাল পয়েন্ট কর্মকর্তা, নগর উন্নয়ন অধিদপ্তর, ঢাকা। (অনাপত্তিপত্রটি ওয়েবসাইটে আপলোড করার প্রয়োজনীয় ব্যবস্থা গ্রহণ করার অনুরোধসহ)

৪। সিনিয়র প্ল্যানার (টাউন প্ল্যানিং), নগর উন্নয়ন অধিদপ্তর, এর মাষ্টার ফাইল।

৫। প্ল্যানার (টাউন প্ল্যানিং), নগর উন্নয়ন অধিদপ্তর, ঢাকা।

৬। অফিস কপি।

fauzia  
18-09-2016

(ফৌজিয়া শারমিন তিথি)

প্ল্যানার (টাউন প্ল্যানিং)

নগর উন্নয়ন অধিদপ্তর, ঢাকা



গণপ্রজাতন্ত্রী বাংলাদেশ সরকার  
নগর উন্নয়ন অধিদপ্তর  
৮২, সেগুনবাগিচা, ঢাকা।

[www.udd.gov.bd](http://www.udd.gov.bd)

ই-মেইল : [director.udd1965@gmail.com](mailto:director.udd1965@gmail.com)

ফ্যাক্স : ৯৫৫৭৮৬৮

স্মারক নং-এল-৯৮/সি/৯/০৮-

তারিখ : ০৮/২০১৬ খ্রিঃ

প্রাপক :

অতিরিক্ত ডিআইজি (এস্টেট)  
বাংলাদেশ পুলিশ  
পুলিশ হেডকোয়ার্টার্স, ঢাকা।

বিষয় : বাংলাদেশ পুলিশ বিভাগের কেন্দ্রীয় লজিস্টিক ডিপো নির্মাণের লক্ষ্যে ২.৯৯ একর জমি অধিগ্রহণের জন্য অনাপত্তি/ছাড়পত্র প্রদান প্রসঙ্গে।

সূত্র : তাঁহার দপ্তরের স্মারক নং-৪৪.০১.০০০০.০৪৩.১১৬-২০১৩/ইএন্ডআর/ভূমি/৭২৭১, তারিখঃ ২৪/০৭/২০১৬ খ্রিঃ।

উপরোক্ত বিষয় ও সূত্রের প্রেক্ষিতে আদিষ্ট হয়ে জানানো যাচ্ছে যে, বাংলাদেশ পুলিশ বিভাগের কেন্দ্রীয় লজিস্টিক ডিপো নির্মাণের লক্ষ্যে ঢাকা জেলার ভেমনরা থানাধীন কাহেতপাড়া মৌজায় ২.৯৯ একর জমি অধিগ্রহণের জন্য অনাপত্তি/ছাড়পত্র প্রদানের জন্য অনুরোধ করা হয়। যার প্রেক্ষিতে অত্র অধিদপ্তরের স্মারক নং-এল-৯৮/সি/৯/০৮-১৬৪৩; তারিখঃ ২৮/০৭/২০১৬ খ্রিঃ এর মাধ্যমে ছাড়পত্র প্রদান করা হয়েছে (কপি সংযুক্ত)।

সংযুক্তিঃ বর্ণনামতে।

স্বাঃ

(শাহীন আহমেদ)

সিনিয়র প্র্যানার (টাউন প্র্যানিং)

নগর উন্নয়ন অধিদপ্তর, ঢাকা

ফোন : ৯৫৫৪৯২৫

স্মারক নং-এল-৯৮/সি/৯/০৮-

অনুলিপি সদয় অবগতি ও প্রয়োজনীয় ব্যবস্থা গ্রহণের জন্য প্রেরণ করা হলোঃ

- ১। পরিচালক, নগর উন্নয়ন অধিদপ্তর, ঢাকা।
- ২। উপ-পরিচালক (ভৌত পরিকল্পনা) নগর উন্নয়ন অধিদপ্তর, ঢাকা।
- ৩। মাকসুদ হাসেম, সিনিয়র প্র্যানার ও ফোকাল পয়েন্ট কর্মকর্তা, নগর উন্নয়ন অধিদপ্তর, ঢাকা। (অনাপত্তিপত্রটি ওয়েবসাইটে আপলোড করার প্রয়োজনীয় ব্যবস্থা গ্রহণ করার অনুরোধসহ)
- ৪। সিনিয়র প্র্যানার (টাউন প্র্যানিং), নগর উন্নয়ন অধিদপ্তর, এর মাষ্টার ফাইল।
- ৫। প্র্যানার (টাউন প্র্যানিং), নগর উন্নয়ন অধিদপ্তর, ঢাকা।
- ৬। অফিস কপি।

তারিখ : ০৮/২০১৬ খ্রিঃ

fauxia  
19-08-2016

(ফৌজিয়া শারমিন তিথি)

প্র্যানার (টাউন প্র্যানিং)

নগর উন্নয়ন অধিদপ্তর, ঢাকা

স্বাক্ষর

গণপ্রজাতন্ত্রী বাংলাদেশ সরকার  
নগর উন্নয়ন অধিদপ্তর  
৮২, সেগুনবাগিচা, ঢাকা।  
[www.udd.gov.bd](http://www.udd.gov.bd)  
ই-মেইল : [director.udd1965@gmail.com](mailto:director.udd1965@gmail.com)  
ফোন : ৯৫৫৭৮৬৮

স্মারক নং-এল-৯৮/সি/৯/০৮-

তারিখ : ০৭/২০১৬ খ্রিঃ

প্রাপক :

অতিরিক্ত ডিআইজি (এস্টেট)  
বাংলাদেশ পুলিশ  
পুলিশ হেডকোয়ার্টার্স, ঢাকা।

বিষয় : বাংলাদেশ পুলিশ বিভাগের কেন্দ্রীয় লজিস্টিক ডিপো নির্মাণের লক্ষ্যে ২.৯৯ একর জমি অধিগ্রহণের জন্য অনাপত্তি/হাড়াপত্র প্রদান প্রসঙ্গে।

- সূত্র : ১. তাঁহার দপ্তরের স্মারক নং-৪৪.০১.০০০০.০৪৩.১১৬-২০১৩/ইএডআর/ভূমি/৭২৪৮, তারিখঃ ১৯/০৭/২০১৬ খ্রিঃ।  
২. অত্র দপ্তরের স্মারক নং-এল-৯৮/সি/৯/০৮-১৬৯৪, তারিখঃ ২৭/১০/২০১৪ খ্রিঃ।  
৩. তাঁহার দপ্তরের স্মারক নং- ইএডডি রেভিনিউ/এলএ/ডিএমপি/৮৭-২০১২/৬৬৯, তারিখঃ ১৬/০৯/২০১৪ খ্রিঃ।  
৪. অত্র দপ্তরের স্মারক নং-এল/৯৮-সি/৯-১০৭৫, তারিখঃ ১৮/০৬/২০১৪ খ্রিঃ।  
৫. তাঁহার দপ্তরের স্মারক নং-৪৪.০১.০০০০.০৪৩.১১৬-২০১৩/ইএডআর/ভূমি/১১২৮(২), তারিখঃ ০৮/০৫/২০১৪ খ্রিঃ।

উপরোক্ত বিষয় ও সূত্রের প্রেক্ষিতে আদিষ্ট হয়ে জানানো যাচ্ছে যে, বাংলাদেশ পুলিশ বিভাগের কেন্দ্রীয় লজিস্টিক ডিপো নির্মাণের লক্ষ্যে ঢাকা জেলার ডেমরা থানাধীন কাহেতপাড়া মৌজায় ২.৯৯ একর জমি অধিগ্রহণের জন্য অনাপত্তি/হাড়াপত্র প্রদানের অনুরোধ করা হয়। প্রস্তাবিত জমি রাজস্বিক প্রণীত Detailed Area Plan (DAP) এ Urban Residential Zone এবং অংশবিশেষ Proposed Road Network হিসেবে দেখানো হয়েছে। DAP এ Urban Residential Zone এ Conditionally Permitted Landuse হিসেবে Police Station এর কথা বলা আছে। DAP রিপোর্টে Land Use Conditionally Permitted এ উল্লেখ রয়েছে যে, **May be permitted or disallowed in this zone after review and approval by the Authority/Committee.** এছাড়াও স্থাপত্য অধিদপ্তর হতে প্রদত্ত প্রাপ্যতা নির্ধারিত অনুযায়ী দেখা যায় যে, প্রস্তাবিত কেন্দ্রীয় লজিস্টিক ডিপো ঢাকা ও চট্টগ্রাম মহানগরীতে অবস্থিত হলে ভবনসমূহের সংস্থানের জন্য উপরোক্ত পরিমাণ জমির প্রয়োজন হবে।

এমতাবস্থায় স্বাধীন কর্তৃপক্ষের মাধ্যমে ভূমি ব্যবহারের শ্রেণী পরিবর্তন এবং সরকারী কাজের স্বার্থে Proposed Road Network এর জন্য ১৯৮ এবং ২০২ নং দাণ্ডে প্রয়োজনীয় জমি সংরক্ষণ এর শর্তসাপেক্ষে জমি অধিগ্রহণে অত্র দপ্তরের কোন আপত্তি নাই।

সিনিয়র প্র্যানার (টাউন প্র্যানিং)  
নগর উন্নয়ন অধিদপ্তর, ঢাকা  
ফোন : ৯৫৫৪৯২৫

তারিখ : ০৭/০৭/২০১৬ খ্রিঃ

স্মারক নং-এল-৯৮/সি/৯/০৮-  
অনুপস্থিত সদের অবগতি ও প্রয়োজনীয় ব্যবস্থা গ্রহণের জন্য প্রেরণ করা হলোঃ

- ১। পরিচালক, নগর উন্নয়ন অধিদপ্তর, ঢাকা।
- ২। উপ-পরিচালক (ভৌত পরিকল্পনা) নগর উন্নয়ন অধিদপ্তর, ঢাকা।
- ৩। সিনিয়র প্র্যানার (টাউন প্র্যানিং), নগর উন্নয়ন অধিদপ্তর, এর মাষ্টার ফাইল।
- ৪। প্র্যানার (টাউন প্র্যানিং), নগর উন্নয়ন অধিদপ্তর, ঢাকা।
- ৫। অফিস কপি।

ফাউজিয়া  
27-07-2016  
(ফৌজিয়া শারমিন তিথি)  
প্র্যানার (টাউন প্র্যানিং)  
নগর উন্নয়ন অধিদপ্তর, ঢাকা

০/০

গণপ্রজাতন্ত্রী বাংলাদেশ সরকার  
নগর উন্নয়ন অধিদপ্তর  
৮২, সেতুনবাগিচা, ঢাকা।  
[www.udd.gov.bd](http://www.udd.gov.bd)  
ই-মেইল : [director.udd1965@gmail.com](mailto:director.udd1965@gmail.com)  
ফোন : ৯৫৫ ৭৮৬৮

স্মারক নং-এল-৯৮/সি/৯/০৮-

তারিখ : /০৭/২০১৬ খ্রিঃ

প্রাপক :

অতিরিক্ত ডিআইজি (এসেট)  
বাংলাদেশ পুলিশ  
পুলিশ হেডকোয়ার্টার্স, ঢাকা।

বিষয় : বাংলাদেশ পুলিশ বিভাগের কেন্দ্রীয় লজিস্টিক ডিপো নির্মাণের লক্ষে ২.৯৯ একর জমি অধিগ্রহণের জন্য অনাপত্তি/ছাড়পত্র প্রদান প্রসঙ্গে।

- সূত্র : ১. তাঁহার দপ্তরের স্মারক নং-৪৪.০১.০০০০.০৪৩.১১৬-২০১৩/ইএডআর/ভূমি/৭২৪৮, তারিখঃ ১৯/০৭/২০১৬ খ্রিঃ।  
২. অত্র দপ্তরের স্মারক নং-এল-৯৮/সি/৯/০৮-১৬৯৪, তারিখঃ ২৭/১০/২০১৪ খ্রিঃ।  
৩. তাঁহার দপ্তরের স্মারক নং- ইএডডি রেভিনিউ/এলএ/ডিএমপি/৮৭-২০১২/৬৬৯, তারিখঃ ১৬/০৯/২০১৪ খ্রিঃ।  
৪. অত্র দপ্তরের স্মারক নং-এল/৯৮-সি/৯-১০৭৫, তারিখঃ ১৮/০৬/২০১৪ খ্রিঃ।  
৫. তাঁহার দপ্তরের স্মারক নং-৪৪.০১.০০০০.০৪৩.১১৬-২০১৩/ইএডআর/ভূমি/১১২৮(২), তারিখঃ ০৮/০৫/২০১৪ খ্রিঃ।

উপরোক্ত বিষয় ও সূত্রের প্রেক্ষিতে আদিষ্ট হয়ে জানানো যাচ্ছে যে, বাংলাদেশ পুলিশ বিভাগের কেন্দ্রীয় লজিস্টিক ডিপো নির্মাণের লক্ষে ঢাকা জেলার ভেমনা থানাধীন কাহেতপাড়া মৌজায় ২.৯৯ একর জমি অধিগ্রহণের জন্য অনাপত্তি/ছাড়পত্র প্রদানের অনুরোধ করা হয়। প্রস্তাবিত জমি রাজস্বিক প্রণীত Detailed Area Plan (DAP) এ Urban Residential Zone এবং অংশবিশেষ Proposed Road Network হিসেবে দেখানো হয়েছে। DAP এ Urban Residential Zone এ Conditionally Permitted Landuse হিসেবে Police Station এর কথা বলা আছে। DAP রিপোর্টে Land Use Conditionally Permitted এ উল্লেখ রয়েছে যে, **May be permitted or disallowed in this zone after reiev and approval by the Authority/Committee.** এছাড়াও স্থাপত্য অধিদপ্তর হতে প্রদত্ত প্রাপ্যতা নির্ধারন অনুযায়ী দেখা যায় যে, প্রস্তাবিত কেন্দ্রীয় লজিস্টিক ডিপো ঢাকা ও চট্টগ্রাম মহানগরীতে অবস্থিত হলে ভবনসমূহের সংস্থানের জন্য উপরোক্ত পরিমাণ জমির প্রয়োজন হবে।

এমতাবস্থায় যথাযথ কর্তৃপক্ষের মাধ্যমে ভূমি ব্যবহারের শ্রেণী পরিবর্তন এবং সরকারী কাজের স্বার্থে Proposed Road Network এর জন্য ১৯৮ এবং ২০২ নং দাগে প্রয়োজনীয় জমি সংরক্ষন এর শর্তসাপেক্ষে জমি অধিগ্রহণে অত্র দপ্তরের কোন আপত্তি নাই।

স্বা :

সিনিয়র প্র্যানার (টাউন প্র্যানিং)  
নগর উন্নয়ন অধিদপ্তর, ঢাকা  
ফোন : ৯৫৫ ৪৯২৫

তারিখ : ০৭/০৭/২০১৬ খ্রিঃ

স্মারক নং-এল-৯৮/সি/৯/০৮-

২৬৪৩/৩(৩)

অনুলিপি সদয় অবগতি ও প্রয়োজনীয় ব্যবস্থা গ্রহণের জন্য প্রেরণ করা হলোঃ

- ১। পরিচালক, নগর উন্নয়ন অধিদপ্তর, ঢাকা।
- ২। উপ-পরিচালক (ভৌত পরিকল্পনা) নগর উন্নয়ন অধিদপ্তর, ঢাকা।
- ৩। মাকসুদ হাসেম, সিনিয়র প্র্যানার ও ফোকাল পয়েন্ট কর্মকর্তা, নগর উন্নয়ন অধিদপ্তর, ঢাকা। (অনাপত্তিপত্রটি ওয়েবসাইটে আপলোড করার প্রয়োজনীয় ব্যবস্থা গ্রহণ করার অনুরোধসহ)
- ৪। সিনিয়র প্র্যানার (টাউন প্র্যানিং), নগর উন্নয়ন অধিদপ্তর, এর মাস্টার ফাইল।
- ৫। প্র্যানার (টাউন প্র্যানিং), নগর উন্নয়ন অধিদপ্তর, ঢাকা।
- ৬। অফিস কপি।

faozia  
২৪-০৭-২০১৬

(ফৌজিয়া শারমিন তিথি)  
প্র্যানার (টাউন প্র্যানিং)  
নগর উন্নয়ন অধিদপ্তর, ঢাকা

স্মারক নং-২৫.৪৫.০০০০.০০০.২৩.১৫২.১৩-

তারিখঃ /০৬/২০১৬

প্রাপকঃ প্রধান নির্বাহী কর্মকর্তা  
খুলনা সিটি কর্পোরেশন  
খুলনা

বিষয়ঃ খুলনা সিটি কর্পোরেশনের লবণচরা মৌজায় সেকেন্ডারী ট্রান্সফার স্টেশন নির্মাণকল্পে জমি অধিগ্রহণ বিষয়ে ছাড়পত্র প্রদান প্রসঙ্গে।

- সূত্রঃ ১. খুলনা সিটি কর্পোরেশনের স্মারক নং- সম্পত্তি /১৫-১৬/৩৭২, তারিখঃ ২০/০৩/২০১৬  
২. নগর উন্নয়ন অধিদপ্তর, খুলনা আঞ্চলিক অফিসের স্মারক নং-এল-৬/ভূমি/০৮/২২৫, এগপিকে, তারিখঃ ২৯/০৫/২০১৬

উপর্যুক্ত বিষয় ও সূত্রের প্রেক্ষিতে জানানো যাচ্ছে যে, খুলনা সিটি কর্পোরেশনের প্রধান নির্বাহী কর্মকর্তা উক্ত সংস্থা কর্তৃক প্রস্তাবিত সেকেন্ডারী ট্রান্সফার স্টেশন (STS) নির্মাণকল্পে নিম্নোক্ত তফশিলভুক্ত ০.০৫ একর জমি অধিগ্রহণের লক্ষ্যে নগর উন্নয়ন অধিদপ্তরের ছাড়পত্রের আবেদন করা হয়েছে।

জেলা	থানা	মৌজার নাম	জে এল নং	এস এ দাগ নং	আর এস দাগ নং	প্রস্তাবিত জমি	দাগের অংশ
খুলনা	খুলনা সদর	লবণচরা	এস-এ-৬৫, আর এস-০৬,	৪৪২	৩১৮৭	০.০৫ একর	আংশিক

এ প্রেক্ষিতে প্রস্তাবিত ভূমি সরজমিনে পরিদর্শন প্রতিবেদন ও Khulna Master Plan-২০০১ পর্যালোচনা করে উক্ত এলাকায় নাগরিক সুবিধাদি প্রদানের লক্ষ্যে আদিষ্ট হয়ে খুলনা উন্নয়ন কর্তৃপক্ষের অনাপত্তি সাপেক্ষে সেকেন্ডারী ট্রান্সফার স্টেশন (STS) নির্মাণকল্পে জনস্বার্থে উক্ত ভূমি অধিগ্রহণ করার পক্ষে অত্র অধিদপ্তর হতে ছাড়পত্র প্রদান করা হল।

স্বাক্ষর

(মাকসুদ হাসেম)  
সিনিয়র প্র্যানার  
নগর উন্নয়ন অধিদপ্তর, ঢাকা

তারিখঃ /০৬/২০১৬

স্মারক নং-২৫.৪৫.০০০০.০০০.২৩.১৫২.১৩-

২৫১৪ (৫৫)

অনুসিপি সদয় অবগতি ও প্রয়োজনীয় ব্যবস্থা গ্রহণের জন্য প্রেরণ করা হলঃ

০১. পরিচালক, নগর উন্নয়ন অধিদপ্তর, ৮-২, সেগুনবাগিচা, ঢাকা
০২. উপ-পরিচালক (তৌত পরিকল্পনা), নগর উন্নয়ন অধিদপ্তর, ৮-২, সেগুনবাগিচা, ঢাকা
০৩. সিনিয়র প্র্যানার, আরবান প্র্যানিং, নগর উন্নয়ন অধিদপ্তর, ঢাকা
০৪. সিনিয়র প্র্যানার, নগর উন্নয়ন অধিদপ্তর, খুলনা আঞ্চলিক অফিস, খাদিশপুর, খুলনা
০৫. নগর উন্নয়ন অধিদপ্তর, WWW.udd.gov.bd, ঢাকা
০৬. অফিস কপি

মোহাম্মদ নাসরিন  
২৩/০৬/১৬  
(মোহাম্মদ নাসরিন)

প্র্যানার  
নগর উন্নয়ন অধিদপ্তর, ঢাকা  
ফোন নম্বর: ৯৫৭৭১৯৩

নগর উন্নয়ন অধিদপ্তর  
গৃহায়ণ ও পণপূর্ত মন্ত্রণালয়  
৮২, সেগুনবাগিচা, ঢাকা  
www.udd.gov.bd  
Email: director.udd1965@gmail.com  
Fax: 9557868

নং ডব্লিউ - ১৭৩/III /৮৪

তারিখঃ /০৬/২০১৬

প্রাপকঃ প্রধান নির্বাহী কর্মকর্তা  
রাজশাহী সিটি কর্পোরেশন  
নগর ভবন, রাজশাহী

বিষয়ঃ রাজশাহী সিটি কর্পোরেশনের ১১ টি নর্দমার পাশে সংযোগ সড়ক নির্মাণকল্পে জমি অধিগ্রহণের ছাড়পত্র প্রসঙ্গে।

সূত্রঃ রাজশাহী সিটি কর্পোরেশনের স্মারক নং- রাসিক/ প্রকৌ/উন্ন/১৬/১৮০৩, তারিখঃ ১২/০৬/২০১৬

উপর্যুক্ত বিষয় ও সূত্রের প্রেক্ষিতে জানানো যাচ্ছে যে, রাজশাহী সিটি কর্পোরেশন হতে উক্ত সংস্থা কর্তৃক প্রস্তাবিত ১১ টি নর্দমার পাশে সংযোগ সড়ক নির্মাণকল্পে ১১.৮০৭৫ একর জমি অধিগ্রহণের লক্ষ্যে নগর উন্নয়ন অধিদপ্তরের ছাড়পত্রের জন্য আবেদন করা হয়েছে।

এ প্রেক্ষিতে রাজশাহী উন্নয়ন কর্তৃপক্ষের কর্তৃক প্রদত্ত ভূমি ব্যবহার অনাপত্তিপত্র এবং রাজশাহী সিটি কর্পোরেশন প্রদত্ত প্রত্যয়নপত্র পর্যালোচনা করে উক্ত জমি অধিগ্রহণের জন্য জনস্বার্থে নিম্নলিখিত শর্তসাপেক্ষে নির্দেশিত হয়ে অত্র অধিদপ্তরের পক্ষ থেকে ছাড়পত্র প্রদান করা হলঃ

১. প্রস্তাবিত ১১ টি নর্দমার পাশে সংযোগ সড়ক নির্মাণ করে পানির স্বাভাবিক গতিপথ বা প্রবাহ বন্ধ করা যাবে না এবং নিচু জমি ভরাট করা যাবে না।
২. প্রস্তাবিত জমির ভিতরের জলাধার, পুকুর, মসজিদ ও অন্যান্য ধর্মীয় উপাসনালয়ের কোনরূপ পরিবর্তন এবং পরিবেশের কোন প্রকার ক্ষতি করা যাবে না।

ঃ

(মাকসুদ হাসেম)  
সিনিয়র প্র্যানার (আরবান প্র্যানিং)  
নগর উন্নয়ন অধিদপ্তর, ঢাকা

নং ডব্লিউ - ১৭৩/III /৮৪

১৪০৩/৪(৩)

তারিখঃ ১৬/০৬/২০১৬

অনুলিপি সদয় অবগতির জন্য প্রেরণ করা হলোঃ

১. পরিচালক, নগর উন্নয়ন অধিদপ্তর, সেগুনবাগিচা
২. উপ-পরিচালক (ভৌত পরিকল্পনা), নগর উন্নয়ন অধিদপ্তর, সেগুনবাগিচা, ঢাকা
৩. সিনিয়র প্র্যানার, নগর উন্নয়ন অধিদপ্তর, রাজশাহী আঞ্চলিক অফিস, সপুড়া, রাজশাহী
৪. নগর উন্নয়ন অধিদপ্তরের ওয়েব সাইট: www.udd.gov.bd
৫. অফিস কপি

ঃ

(মাকসুদ হাসেম)  
সিনিয়র প্র্যানার (আরবান প্র্যানিং)  
নগর উন্নয়ন অধিদপ্তর, ঢাকা

গণপ্রজাতন্ত্রী বাংলাদেশ সরকার  
নগর উন্নয়ন অধিদপ্তর  
প্ৰহায়ণ ও গণপূৰ্ত্ত মন্ত্রণালয়  
৮২, সেতুনবাগিচা, ঢাকা  
www.udd.gov.bd  
Email:director.udd1965@gmail.com  
Fax: 9557868

স্মারক নং-২৫.৪৫.০০০০.০০০.২৩.১৫২.১৩-

তারিখঃ /০৬/২০১৬

প্রাপকঃ প্রধান নির্বাহী কর্মকর্তা  
খুলনা সিটি কর্পোরেশন  
খুলনা

বিষয়ঃ খুলনা সিটি কর্পোরেশনের বাণিয়াখামার মৌজার সেকেন্ডারী ট্রান্সফার স্টেশন নির্মাণকল্পে জমি অধিগ্রহণ বিষয়ে ছাড়পত্র  
প্রদান প্রসঙ্গে।

সূত্রঃ ১. খুলনা সিটি কর্পোরেশনের স্মারক নং- সম্পত্তি/১৫-১৬/৩৮৭/সা-৪২৫, তারিখঃ ২০/০৩/২০১৬  
২. নগর উন্নয়ন অধিদপ্তর, খুলনা আঞ্চলিক অফিসের স্মারক নং-এল-৬/জমি/০৮/২২৫, এসপিকে, তারিখঃ ২৯/০৫/২০১৬

উপর্যুক্ত বিষয় ও সূত্রের প্রেক্ষিতে জানানো যাচ্ছে যে, খুলনা সিটি কর্পোরেশনের প্রধান নির্বাহী কর্মকর্তা উক্ত সংস্থা  
কর্তৃক প্রস্তাবিত সেকেন্ডারী ট্রান্সফার স্টেশন (STS) নির্মাণকল্পে নিম্নোক্ত তফশিলভুক্ত ০.০৫ একর জমি অধিগ্রহণের লক্ষ্যে  
নগর উন্নয়ন অধিদপ্তরের ছাড়পত্রের আবেদন করা হয়েছে।

জেলা	থানা	মৌজার নাম	জে এল নং	এস এ দাগ নং	আর এস দাগ নং	প্রস্তাবিত জমি	দাগের বংশ
খুলনা	খুলনা সদর	বাণিয়াখামার	০৩	৬৮৮৩	২৭৬৮২	০.০৫ একর	আঞ্চলিক

এ প্রেক্ষিতে প্রস্তাবিত ভূমি সরঞ্জামে পরিদর্শন প্রতিবেদন ও Khulna Master Plan-২০০১ পর্যালোচনা করে  
উক্ত এলাকায় নাগরিক সুবিধাদি প্রদানের লক্ষ্যে আদিষ্ট হয়ে খুলনা উন্নয়ন কর্তৃপক্ষের অনাপত্তি সাপেক্ষে সেকেন্ডারী ট্রান্সফার  
স্টেশন (STS) নির্মাণকল্পে জনস্বার্থে উক্ত ভূমি অধিগ্রহণ করার পক্ষে অত্র অধিদপ্তর হতে ছাড়পত্র প্রদান করা হল।

স্বাঃ  
(মাকসুদ হাসেম)  
সিনিয়র প্র্যানার  
নগর উন্নয়ন অধিদপ্তর, ঢাকা

তারিখঃ ০৬/০৬/২০১৬

স্মারক নং-২৫.৪৫.০০০০.০০০.২৩.১৫২.১৩-

অনুলিপি সদয় অবগতি ও প্রয়োজনীয় ব্যবস্থা গ্রহণের জন্য প্রেরণ করা হলঃ

১. পরিচালক, নগর উন্নয়ন অধিদপ্তর, ৮২, সেতুনবাগিচা, ঢাকা
২. উপ-পরিচালক (ভৌত পরিকল্পনা), নগর উন্নয়ন অধিদপ্তর, ৮২, সেতুনবাগিচা, ঢাকা
৩. সিনিয়র প্র্যানার, আরবান প্র্যানিং, নগর উন্নয়ন অধিদপ্তর, ঢাকা
৪. সিনিয়র প্র্যানার, নগর উন্নয়ন অধিদপ্তর, খুলনা আঞ্চলিক অফিস, খালিশপুর, খুলনা
৫. নগর উন্নয়ন অধিদপ্তরের ওয়েবসাইট, WWW.udd.gov.bd, ঢাকা
৬. অফিস কপি

০৬/০৬/১৬  
(মোহসিনাত নাসরিন)  
প্র্যানার  
নগর উন্নয়ন অধিদপ্তর, ঢাকা  
ফোন নম্বর: ৯৫৭৭১৯৩

গণপ্রজাতন্ত্রী বাংলাদেশ সরকার  
নগর উন্নয়ন অধিদপ্তর  
পূর্বাঞ্চল ও পলপূর্ত মন্ত্রণালয়  
৮২, সেগুনবাগিচা, ঢাকা  
www.udd.gov.bd  
Email:director.udd1965@gmail.com  
Fax: 9557868

স্মারক নং-২৫.৪৫.০০০০.০০০.২৩.১৫২.১৩-

তারিখ: ১০/৬/২০১৬

প্রাপকঃ প্রধান নির্বাহী কর্মকর্তা  
খুলনা সিটি কর্পোরেশন  
খুলনা

বিষয়ঃ খুলনা সিটি কর্পোরেশনের লবণচরা মৌজায় সিপইয়ার্ড রোড সংলগ্ন সেকেন্ডারী ট্রান্সফার স্টেশন নির্মাণকল্পে জমি অধিগ্রহণ বিষয়ে ছাড়পত্র প্রদান প্রসঙ্গে।

সূত্রঃ ১. খুলনা সিটি কর্পোরেশনের স্মারক নং- সম্পত্তি/১৫-১৬/৩৭৯, তারিখঃ ২০/০৩/২০১৬  
২. নগর উন্নয়ন অধিদপ্তর, খুলনা আঞ্চলিক অফিসের স্মারক নং-এল-৬/ভূমি/০৮/২২৫, এসপিকে, তারিখঃ ২৯/০৫/২০১৬

উপর্যুক্ত বিষয় ও সূত্রের প্রেক্ষিতে জানানো যাচ্ছে যে, খুলনা সিটি কর্পোরেশনের প্রধান নির্বাহী কর্মকর্তা উক্ত সংস্থা কর্তৃক প্রস্তাবিত সেকেন্ডারী ট্রান্সফার স্টেশন (STS) নির্মাণকল্পে নিম্নোক্ত তফশিলভুক্ত ০.০৫ একর জমি অধিগ্রহণের লক্ষ্যে নগর উন্নয়ন অধিদপ্তরের ছাড়পত্রের আবেদন করা হয়েছে।

জেলা	থানা	মৌজার নাম	জে এল নং	এস এ দাগ নং	আর এস দাগ নং	প্রস্তাবিত জমি	দাগের অংশ
খুলনা	খুলনা সদর	লবণচরা	এসএ-৬৫, আর এস-০৬,	২৪৩	১২৫২	০.০৫ একর	আংশিক

এ প্রেক্ষিতে প্রস্তাবিত ভূমি সরজমিনে পরিদর্শন প্রতিবেদন ও Khulna Master Plan-২০০১ পর্যালোচনা করে উক্ত এলাকায় নাগরিক সুবিধাদি প্রদানের লক্ষ্যে আদিষ্ট হয়ে খুলনা উন্নয়ন কর্তৃপক্ষের অনাপত্তি সাপেক্ষে সেকেন্ডারী ট্রান্সফার স্টেশন (STS) নির্মাণকল্পে জনস্বার্থে উক্ত ভূমি অধিগ্রহণ করার পক্ষে অত্র অধিদপ্তর হতে ছাড়পত্র প্রদান করা হল।

স্বাক্ষর

(মাকসুদ হাসেম)  
সিনিয়র প্রোগ্রামার  
নগর উন্নয়ন অধিদপ্তর, ঢাকা

তারিখ: ১০/৬/২০১৬

স্মারক নং-২৫.৪৫.০০০০.০০০.২৩.১৫২.১৩-

২০১৬/৫/১৫

অনুলিপি সদয় অবগতি ও প্রয়োজনীয় ব্যবস্থা গ্রহণের জন্য প্রেরণ করা হলঃ

০১. পরিচালক, নগর উন্নয়ন অধিদপ্তর, ৮২, সেগুনবাগিচা, ঢাকা
০২. উপ-পরিচালক (তৌত পরিকল্পনা), নগর উন্নয়ন অধিদপ্তর, ৮২, সেগুনবাগিচা, ঢাকা
০৩. সিনিয়র প্রোগ্রামার, আরবান প্র্যানিং, নগর উন্নয়ন অধিদপ্তর, ঢাকা
০৪. সিনিয়র প্রোগ্রামার, নগর উন্নয়ন অধিদপ্তর, খুলনা আঞ্চলিক অফিস, খালিশপুর, খুলনা-০৫
০৫. নগর উন্নয়ন অধিদপ্তর, WWW.udd.gov.bd, ঢাকা
০৬. অফিস কপি

Conia  
১০/৬/১৬

(মোহসিনাত নাসরিন)  
প্রোগ্রামার  
নগর উন্নয়ন অধিদপ্তর, ঢাকা  
ফোন নম্বর: ৯৫৭৭১৯৩

স্মারক নং-২৫.৪৫.০০০০.০০০.২৩.১৫২.১৩-

তারিখঃ ১০/৬/২০১৬

প্রাপকঃ প্রধান নির্বাহী কর্মকর্তা  
খুলনা সিটি কর্পোরেশন  
খুলনা

বিষয়ঃ **খুলনা সিটি কর্পোরেশনের বায়রা বাজার সম্প্রসারণকল্পে জমি অধিগ্রহণ বিষয়ে ছাড়পত্র প্রদান প্রসঙ্গে।**

সূত্রঃ ১. খুলনা সিটি কর্পোরেশনের স্মারক নং- সম্পত্তি/৪০৬/সা-১/১৬/৪৫৭, তারিখঃ ২৩/০৩/২০১৬  
২. নগর উন্নয়ন অধিদপ্তর, খুলনা আঞ্চলিক অফিসের স্মারক নং-এল-৬/ভূমি/০৮/২২৫, এলসিকে, তারিখঃ ২৯/০৫/২০১৬

উপর্যুক্ত বিষয় ও সূত্রের প্রেক্ষিতে জানানো যাচ্ছে যে, খুলনা সিটি কর্পোরেশনের প্রধান নির্বাহী কর্মকর্তা উক্ত সংস্থা কর্তৃক প্রস্তাবিত বায়রা বাজার সম্প্রসারণকল্পে নিম্নোক্ত তফশিলভুক্ত ০.১৬৮০ একর জমি অধিগ্রহণের লক্ষ্যে নগর উন্নয়ন অধিদপ্তরের ছাড়পত্রের আবেদন করা হয়েছে।

জেলা	থানা	মৌজার নাম	ক্ষেত্র এল নং	এল এ দাগ নং	আর এল দাগ নং	প্রস্তাবিত জমি	দায়ের অংশ
খুলনা	দৌলতপুর	বায়রা	১০	২৩৯২, ২৪০১	৮২২২, ৮২২১	০.১৬৮০ একর	আংশিক

এ প্রেক্ষিতে প্রস্তাবিত ভূমি সরঞ্জামে পরিদর্শন প্রতিবেদন ও Khulna Master Plan-২০০১ পর্যালোচনা করে উক্ত এলাকায় নাগরিক সুবিধাদি প্রদানের লক্ষ্যে আদিষ্ট হয়ে খুলনা উন্নয়ন কর্তৃপক্ষের অনাপত্তি সাপেক্ষে বায়রা বাজার সম্প্রসারণকল্পে জনস্বার্থে উক্ত ভূমি অধিগ্রহণ করার পক্ষে অত্র অধিদপ্তর হতে ছাড়পত্র প্রদান করা হল।

স্বাক্ষরঃ  
(মাকসুম হাসেন)  
সিনিয়র প্রোগ্রামার  
নগর উন্নয়ন অধিদপ্তর, ঢাকা

তারিখঃ ১০/৬/২০১৬

স্মারক নং-২৫.৪৫.০০০০.০০০.২৩.১৫২.১৩-২০০৯/৫/১৬

অনুলিপি সমন্বয় অবগতি ও প্রয়োজনীয় ব্যবস্থা গ্রহণের জন্য প্রেরণ করা হলঃ

০১. পরিচালক, নগর উন্নয়ন অধিদপ্তর, ৮২, সেতনবাগিচা, ঢাকা
০২. উপ-পরিচালক (স্ট্রীট পরিকল্পনা), নগর উন্নয়ন অধিদপ্তর, ৮২, সেতনবাগিচা, ঢাকা
০৩. সিনিয়র প্রোগ্রামার, আরবান প্র্যানিং, নগর উন্নয়ন অধিদপ্তর, ঢাকা
০৪. সিনিয়র প্রোগ্রামার, নগর উন্নয়ন অধিদপ্তর, খুলনা আঞ্চলিক অফিস, বাগিশপুর, খুলনা
০৫. নগর উন্নয়ন অধিদপ্তর, WWW.udd.gov.bd, ঢাকা
০৬. অফিস কপি

স্বাক্ষরঃ  
(মোহসিনাত মাসরিন)  
প্রোগ্রামার  
নগর উন্নয়ন অধিদপ্তর, ঢাকা  
ফোন নম্বর: ৯৫৭৭১৯৩



গণপ্রজাতন্ত্রী বাংলাদেশ সরকার  
নগর উন্নয়ন অধিদপ্তর  
গৃহায়ণ ও গণপূর্ত মন্ত্রণালয়  
৮২, সেতুনবাগিচা, ঢাকা  
www.udd.gov.bd  
Email:director.udd1965@gmail.com  
Fax: 9557868

তারিখঃ ১০/৬/২০১৬

স্মারক নং-২৫.৪৫.০০০০.০০০.২৩.১৫২.১৩-

প্রাপকঃ প্রধান নির্বাহী কর্মকর্তা  
খুলনা সিটি কর্পোরেশন  
খুলনা

বিষয়ঃ খুলনা সিটি কর্পোরেশনের সেনারাবাদ মৌজায় সেকেন্ডারী ট্রান্সফার স্টেশন নির্মাণকল্পে জমি অধিগ্রহণ বিষয়ে ছাড়পত্র  
প্রদান প্রসঙ্গে।

- সূত্রঃ ১. খুলনা সিটি কর্পোরেশনের স্মারক নং- সম্পত্তি/১৫-১৬/সা-৪২৬, তারিখঃ ২০/০৩/২০১৬  
২. নগর উন্নয়ন অধিদপ্তর, খুলনা আঞ্চলিক অফিসের স্মারক নং-এল-৬/জমি/০৮/২২৫, এসপিকে, তারিখঃ ২৯/০৫/২০১৬

উপর্যুক্ত বিষয় ও সূত্রের প্রেক্ষিতে জানানো যাচ্ছে যে, খুলনা সিটি কর্পোরেশনের প্রধান নির্বাহী কর্মকর্তা উক্ত সংস্থা কর্তৃক প্রস্তাবিত সেকেন্ডারী ট্রান্সফার স্টেশন (STS) নির্মাণকল্পে নিম্নোক্ত তফশিলভুক্ত ০.০৫ একর জমি অধিগ্রহণের লক্ষ্যে নগর উন্নয়ন অধিদপ্তরের ছাড়পত্রের আবেদন করা হয়েছে।

জেলা	থানা	মৌজার নাম	জে এল নং	এস এ দাগ নং	আর এস দাগ নং	প্রস্তাবিত জমি	দাগের অংশ
খুলনা	বটিয়াঘাটা	সেনারাবাদ	৮৫	২১	২০	০.০৫ একর	আংশিক

এ প্রেক্ষিতে প্রস্তাবিত ভূমি সরজমিনে পরিদর্শন প্রতিবেদন ও Khulna Master Plan-২০০১ পর্যালোচনা করে উক্ত এলাকায় নাগরিক সুবিধাদি প্রদানের লক্ষ্যে আদিষ্ট হয়ে খুলনা উন্নয়ন কর্তৃপক্ষের অনাপত্তি সাপেক্ষে সেকেন্ডারী ট্রান্সফার স্টেশন (STS) নির্মাণকল্পে জনস্বার্থে উক্ত ভূমি অধিগ্রহণ করার পক্ষে অত্র অধিদপ্তর হতে ছাড়পত্র প্রদান করা হল।

স্বঃ  
(মাকসুদ হাসেম)  
সিনিয়র প্র্যানার  
নগর উন্নয়ন অধিদপ্তর, ঢাকা  
তারিখঃ ১০/৬/২০১৬

স্মারক নং-২৫.৪৫.০০০০.০০০.২৩.১৫২.১৩-

অনুলিপি সদয় অবগতি ও প্রয়োজনীয় ব্যবস্থা গ্রহণের জন্য প্রেরণ করা হলঃ

০১. পরিচালক, নগর উন্নয়ন অধিদপ্তর, ৮২, সেতুনবাগিচা, ঢাকা
০২. উপ-পরিচালক (তৌত পরিকল্পনা), নগর উন্নয়ন অধিদপ্তর, ৮২, সেতুনবাগিচা, ঢাকা
০৩. সিনিয়র প্র্যানার, আরবান প্র্যানিং, নগর উন্নয়ন অধিদপ্তর, ঢাকা
০৪. সিনিয়র প্র্যানার, নগর উন্নয়ন অধিদপ্তর, খুলনা আঞ্চলিক অফিস, বালিশপুর, খুলনা
০৫. নগর উন্নয়ন অধিদপ্তর, WWW.udd.gov.bd, ঢাকা
০৫. অফিস কপি

মোহাম্মদ নাসরিন  
(মোহাম্মদ নাসরিন)  
প্র্যানার  
নগর উন্নয়ন অধিদপ্তর, ঢাকা  
ফোন নম্বর: ৯৫৭৭১৯৩

স্মারক নং-২৫.৪৫.০০০০.০০০.২৩.১৫২.১৩-

তারিখঃ /০৬/২০১৬

প্রাপকঃ প্রধান নির্বাহী কর্মকর্তা  
খুলনা সিটি কর্পোরেশন  
খুলনা

বিষয়ঃ খুলনা সিটি কর্পোরেশনের মিরেরডাঙ্গা মৌজায় সেকেন্ডারী ট্রান্সফার স্টেশন নির্মাণকল্পে জমি অধিগ্রহণ বিষয়ে ছাড়পত্র প্রদান প্রসঙ্গে।

সূত্রঃ ১. খুলনা সিটি কর্পোরেশনের স্মারক নং- সম্পত্তি /১৫-১৬/০৯২/সা-৪২৭, তারিখঃ ২০/০৩/২০১৬  
২. নগর উন্নয়ন অধিদপ্তর, খুলনা আঞ্চলিক অফিসের স্মারক নং-এল-৬/ভূমি/০৮/২২৫, এসপিকে, তারিখঃ ২৯/০৫/২০১৬

উপর্যুক্ত বিষয় ও সূত্রের প্রেক্ষিতে জানানো যাচ্ছে যে, খুলনা সিটি কর্পোরেশনের প্রধান নির্বাহী কর্মকর্তা উক্ত সংস্থা কর্তৃক প্রস্তাবিত সেকেন্ডারী ট্রান্সফার স্টেশন (STS) নির্মাণকল্পে নিম্নোক্ত তফশিলভুক্ত ০.০৫ একর জমি অধিগ্রহণের লক্ষ্যে নগর উন্নয়ন অধিদপ্তরের ছাড়পত্রের আবেদন করা হয়েছে।

জেলা	থানা	মৌজার নাম	জে এল নং	এস এ দাগ নং	প্রস্তাবিত জমি	দায়ের অংশ
খুলনা	দৌলতপুর	মিরেরডাঙ্গা	০৩	৬১৮	০.০৫ একর	আংশিক

এ প্রেক্ষিতে প্রস্তাবিত ভূমি সরজমিনে পরিদর্শন প্রতিবেদন ও Khulna Master Plan-২০০১ পর্যালোচনা করে উক্ত এলাকায় নাগরিক সুবিধাদি প্রদানের লক্ষ্যে আদিষ্ট হয়ে খুলনা উন্নয়ন কর্তৃপক্ষের অনাপত্তি সাপেক্ষে সেকেন্ডারী ট্রান্সফার স্টেশন (STS) নির্মাণকল্পে জনস্বার্থে উক্ত ভূমি অধিগ্রহণ করার পক্ষে অত্র অধিদপ্তর হতে ছাড়পত্র প্রদান করা হল।

স্বঃ

(মাকসুদ হাসেম)  
সিনিয়র প্রানার  
নগর উন্নয়ন অধিদপ্তর, ঢাকা

স্মারক নং-২৫.৪৫.০০০০.০০০.২৩.১৫২.১৩-

তারিখঃ /০৬/২০১৬

অনুলিপি সদয় অবগতি ও প্রয়োজনীয় ব্যবস্থা গ্রহণের জন্য প্রেরণ করা হলঃ

০১. পরিচালক, নগর উন্নয়ন অধিদপ্তর, ৮-২, সেতুনবাগিচা, ঢাকা
০২. উপ-পরিচালক (স্বীকৃত পরিকল্পনা), নগর উন্নয়ন অধিদপ্তর, ৮-২, সেতুনবাগিচা, ঢাকা
০৩. সিনিয়র প্রানার, আরবান প্রানিং, নগর উন্নয়ন অধিদপ্তর, ঢাকা
০৪. সিনিয়র প্রানার, নগর উন্নয়ন অধিদপ্তর, খুলনা আঞ্চলিক অফিস, খালিশপুর, খুলনা
০৫. নগর উন্নয়ন অধিদপ্তর, WWW.udd.gov.bd, ঢাকা
০৬. অফিস কপি

স্বঃ  
(মোহসিনাত নাসরিন)  
প্রানার

নগর উন্নয়ন অধিদপ্তর, ঢাকা  
ফোন নম্বর: ৯৫৭৭১৯৩

গণপ্রজাতন্ত্রী বাংলাদেশ সরকার  
নগর উন্নয়ন অধিদপ্তর  
পূর্বায়ণ ও পল্লী মন্ত্রণালয়  
৮২, সেকেনবাগিচা, ঢাকা  
[www.udd.gov.bd](http://www.udd.gov.bd)  
Email:director.udd1965@gmail.com  
Fax: 9557868

স্মারক নং-২৫.৪৫.০০০০.০০০.২৩.১৫২.১৩-

তারিখঃ ১০/০৬/২০১৬

প্রাপকঃ প্রধান নির্বাহী কর্মকর্তা  
খুলনা সিটি কর্পোরেশন  
খুলনা

বিষয়ঃ খুলনা সিটি কর্পোরেশনের টুটপাড়া মৌজায় সেকেন্ডারী ট্রান্সফার স্টেশন নির্মাণকল্পে জমি অধিগ্রহণ বিষয়ে ছাড়পত্র প্রদান প্রসঙ্গে।

সূত্রঃ ১. খুলনা সিটি কর্পোরেশনের স্মারক নং-সম্পত্তি/১৫-১৬/০৭৫, তারিখঃ ২০/০৩/২০১৬  
২. নগর উন্নয়ন অধিদপ্তর, খুলনা আঞ্চলিক অফিসের স্মারক নং-এল-৬/জমি/০৮/২২৫, এসপিকে, তারিখঃ ২৯/০৫/২০১৬

উপর্যুক্ত বিষয় ও সূত্রের প্রেক্ষিতে জানানো যাচ্ছে যে, খুলনা সিটি কর্পোরেশনের প্রধান নির্বাহী কর্মকর্তা উক্ত সংস্থা কর্তৃক প্রস্তাবিত সেকেন্ডারী ট্রান্সফার স্টেশন (STS) নির্মাণকল্পে নিম্নোক্ত তফশিলভুক্ত ০.০৬ একর জমি অধিগ্রহণের লক্ষ্যে নগর উন্নয়ন অধিদপ্তরের ছাড়পত্রের আবেদন করা হয়েছে।

জেলা	খানা	মৌজার নাম	জে এল নং	এস এ দাগ নং	আর এস দাগ নং	প্রস্তাবিত জমি	দাগের অংশ
খুলনা	খুলনা সদর	টুটপাড়া	০৫	১৯৫৪	১৭৩০৬,১৮২২৪	০.০৬ একর	আংশিক

এ প্রেক্ষিতে প্রস্তাবিত জমি সরঞ্জামে পরিদর্শন প্রতিবেদন ও Khulna Master Plan-২০০১ পর্যালোচনা করে উক্ত এলাকায় নাগরিক সুবিধাদি প্রদানের লক্ষ্যে আদিষ্ট হয়ে খুলনা উন্নয়ন কর্তৃপক্ষের অনাপত্তি সাপেক্ষে সেকেন্ডারী ট্রান্সফার স্টেশন (STS) নির্মাণকল্পে জনস্বার্থে উক্ত জমি অধিগ্রহণ করার পক্ষে অত্র অধিদপ্তর হতে ছাড়পত্র প্রদান করা হল।

  
(মাসুদ হোসেন)  
সিনিয়র প্রোগ্রামার  
নগর উন্নয়ন অধিদপ্তর, ঢাকা

তারিখঃ ১০/০৬/২০১৬

স্মারক নং-২৫.৪৫.০০০০.০০০.২৩.১৫২.১৩-

অনুলিপি সদর অবগতি ও প্রয়োজনীয় ব্যবস্থা গ্রহণের জন্য প্রেরণ করা হল।

০১. পরিচালক, নগর উন্নয়ন অধিদপ্তর, ৮২, সেকেনবাগিচা, ঢাকা
০২. উপ-পরিচালক (স্ট্রীট পরিকল্পনা), নগর উন্নয়ন অধিদপ্তর, ৮২, সেকেনবাগিচা, ঢাকা
০৩. সিনিয়র প্রোগ্রামার, আরবান প্র্যানিং, নগর উন্নয়ন অধিদপ্তর, ঢাকা
০৪. সিনিয়র প্রোগ্রামার, নগর উন্নয়ন অধিদপ্তর, খুলনা আঞ্চলিক অফিস, খালিশপুর, খুলনা
০৫. নগর উন্নয়ন অধিদপ্তর, [WWW.udd.gov.bd](http://WWW.udd.gov.bd), ঢাকা
০৬. অফিস কপি

  
(মোহসিনাত মাসরিন)  
প্রোগ্রামার  
নগর উন্নয়ন অধিদপ্তর, ঢাকা  
ফোন নম্বর: ৯৫৭৭১৯৩

গণপ্রজাতন্ত্রী বাংলাদেশ সরকার  
নগর উন্নয়ন অধিদপ্তর  
গৃহায়ণ ও গণপূর্ত মন্ত্রণালয়  
৮২, সেতুনবাগিচা, ঢাকা  
www.udd.gov.bd  
Email:director.udd1965@gmail.com  
Fax: 9557868

স্মারক নং-২৫.৪৫.০০০০.০০০.২৩.১৫২.১৩-

তারিখঃ /০৬/২০১৬

প্রাপকঃ প্রধান নির্বাহী কর্মকর্তা  
খুলনা সিটি কর্পোরেশন  
খুলনা

বিষয়ঃ খুলনা সিটি কর্পোরেশনের লবণচরা মৌজায় সেকেন্ডারী ট্রান্সফার স্টেশন নির্মাণকল্পে জমি অধিগ্রহণ বিষয়ে ছাড়পত্র প্রদান প্রসঙ্গে।

- সূত্রঃ ১. খুলনা সিটি কর্পোরেশনের স্মারক নং- সম্পত্তি /১৫-১৬/০৭২, তারিখঃ ২০/০৩/২০১৬  
২. নগর উন্নয়ন অধিদপ্তর, খুলনা আঞ্চলিক অফিসের স্মারক নং-এল-৬/স্থি/০৮/২২৫, এলপিকে, তারিখঃ ২৯/০৫/২০১৬

উপর্যুক্ত বিষয় ও সূত্রের প্রেক্ষিতে জানানো যাচ্ছে যে, খুলনা সিটি কর্পোরেশনের প্রধান নির্বাহী কর্মকর্তা উক্ত সংস্থা কর্তৃক প্রস্তাবিত সেকেন্ডারী ট্রান্সফার স্টেশন (STS) নির্মাণকল্পে নিম্নোক্ত তফশিলভুক্ত ০.০৫ একর জমি অধিগ্রহণের লক্ষ্যে নগর উন্নয়ন অধিদপ্তরের ছাড়পত্রের আবেদন করা হয়েছে।

জেলা	থানা	মৌজার নাম	জে এল নং	এস এ দাগ নং	আর এস দাগ নং	প্রস্তাবিত জমি	দায়ের অংশ
খুলনা	খুলনা সদর	লবণচরা	এসএ-৬৫, আর এস-০৬,	৪৪২	৩১৮৭	০.০৫ একর	আংশিক

এ প্রেক্ষিতে প্রস্তাবিত ভূমি সরজমিনে পরিদর্শন প্রতিবেদন ও Khulna Master Plan-২০০১ পর্যালোচনা করে উক্ত এলাকায় নাগরিক সুবিধাদি প্রদানের লক্ষ্যে আদিষ্ট হয়ে খুলনা উন্নয়ন কর্তৃপক্ষের অনাপত্তি সাপেক্ষে সেকেন্ডারী ট্রান্সফার স্টেশন (STS) নির্মাণকল্পে জনস্বার্থে উক্ত ভূমি অধিগ্রহণ করার পক্ষে অত্র অধিদপ্তর হতে ছাড়পত্র প্রদান করা হল।

স্বাক্ষর  
(মাকসুদ হাসেম)  
সিনিয়র প্র্যানার  
নগর উন্নয়ন অধিদপ্তর, ঢাকা

তারিখঃ /০৬/২০১৬

স্মারক নং-২৫.৪৫.০০০০.০০০.২৩.১৫২.১৩- ২৫১৪ (৫৬)

অনুলিপি সদর অবগতি ও প্রয়োজনীয় ব্যবস্থা গ্রহণের জন্য প্রেরণ করা হলঃ

০১. পরিচালক, নগর উন্নয়ন অধিদপ্তর, ৮২, সেতুনবাগিচা, ঢাকা
০২. উপ-পরিচালক (সৌভাগ্য পরিবহন), নগর উন্নয়ন অধিদপ্তর, ৮২, সেতুনবাগিচা, ঢাকা
০৩. সিনিয়র প্র্যানার, আরবান প্র্যানিং, নগর উন্নয়ন অধিদপ্তর, ঢাকা
০৪. সিনিয়র প্র্যানার, নগর উন্নয়ন অধিদপ্তর, খুলনা আঞ্চলিক অফিস, খালিশপুর, খুলনা
০৫. নগর উন্নয়ন অধিদপ্তর, WWW.udd.gov.bd, ঢাকা
০৬. অফিস কপি

Monir  
২৩/০৬/১৬  
(মোহসিনাত নাগরিন)  
প্র্যানার  
নগর উন্নয়ন অধিদপ্তর, ঢাকা  
ফোন নম্বর: ৯৫৭৭১৯৩